

OVERSIKT OVER HUSMANNS Plasser
TORPEDALEN SØNDRE, HALDEN

SØNDRE TORPEDAL

- 1 Fugleputt
- 2 Bøhaugen
- 3 Bøholen m/kværn
- 4 Mellom-Holen
- 5 Foss ved Håkenby
- 6 Tresshytta
- 7 Løkkeby
- 8 Holteberg
- 9 Åseby
- 10 Sætre i Torpedalsfjella
- 11 Hagan (Hesthaugroen)
- 12 Nytebingen
- 13 Lilleøen
- 14 Storøen m/kullmile og Åsen (plass)
- 15 Kværnemoen m/Rødsfossen
- 16 Li, Tuekasa eller Kvikasa
- 17 Lien – Lia
- 18 Blokkemyrmoen – Rødsmoen – Svarteboørn
- 19 Solbrække m/sag og kværn, samt 2 kaser og Stampefossen
- 20 Kvennekasa
- 21 Kasene Øvre
- 22 Stampefossen
- 23 Kullhytta
- 24 Veggesdalkværn
- 25 Veggesdalsætre
- 26 Bøensætre
- 27 Askefoss
- 28 Harelund
- 29 Holtet under Lillemørk
- 30 Utengen eller Kasene
- 31 Brekkekasa eller Brekkebråten

FUGLEPUTT

Fugleputt mølle og sag.
Under: Bøe 84-1
Eier: Olav Ring

Det har vært stor virksomhet med både sagbruk og mølle.
Det er ingen egen damm for basseng. Den ligger på Medbøe,
litt lenger opp, hvor det også har vært sagbruk som sees fra brua.

På Fugleputt er det flere godt bevarte murer og møllestener. De kan ikke sees fra veien.


Vi har også gamle Fugleputt **bro** fra 1847 som er helt spesiell.

Hele området bør komme frem i dagen og tas vare på.
Bua trenger vedlikehold.
Navnet kommer vel av vår nasjonalfugl "Fossekallen" som har tilhold her.


Fugleputt, nede.



Fugleputt, nede



Her går løpet til mølla og saga.
Da bildene ble tatt var det stor flom.



28/11/2009 14:25


Her er det naturlige løpet. Dette måttø
demmes opp for å^gvannet i det andre
løpet. En ser rester etter dammen.




28/11/2009 14:26

Fotografen står på samme sted, GPS 0642496
6565088

Fugleputt.



Rester av dammen som ledet vannet til sag og mølle.




Inne mellom murene ligger en møllesten.

Fugleputtbru, Ovenfra. GPS 0642502
6565526




Fugleputtbru. Tatt nedenfra



Fugleputt bro.



Nedenfra.



Ovenfra.



BØHAUGEN

BØHAUGEN

Under: Bø

Gnr. 84 Bnr. 1

Eier: Olav Ring

Sætrang side 489:

En yngre plads, Bøhaugen (ved Fugleput) er (efter 1860) nedlagt.

Her hadde Bø tidligere qværn og sag.

Ovenfor broen stod en sag, tilh. Mebø.

Fundamentene sees paa begge steder.

Den nuv. stenbro, Fugleputbroen, ombyggedes omkr. 1848 efter en flom, der ev den ældre bro væk.

Over Fugleputbroen gaar sognedelet mellom Asak og Rokke og dermed ogsaa delet mellem n. og s. Torpedalen.

Folketelling, Berg i Østfold, 1865**3281 ** Bøhaugen**

3281 */1	Jens Jen!!	M G	46	Husfd; Hmand med Jord og Møller
3282	Else O. Gøthesd	K G	47	hans Kone; Aremark
3283	Jens G. Jensen	M Ug	11	deres Søn
3284	Ole J. Jensen	M Ug	6	deres Søn
3285	Johanne A. Jensd	K Ug	14	deres Datter
3286	Oline M. Jensd	K Ug	9	deres Datter
3287	Dinna L. Jensd	K Ug	3	deres Datter
3288	Anne K. Jensd	K Ug	36	Lægdem

Jordbruksdata : Jens Jen!! : Dyr : KV4 FÅ3, Utsæd : RU1/4 HA1 PO2

BØHAUGEN



GPS:0642566
6564996

Stuetomt. Overgrodd, men synelig. Mur vest-sydvest er tydelig. Staven står i hjørnet.



Spirea ved stuetomta.

Bøhagen Kjeller, GPS 0642544
6564983



Bøhagen Kjeller.




BØHAUGEN



GPS:0642575
6564989

Kan være merker etter uthus.
Det var mye jord til plassen, som ble drevet lenge
eter at den ble fraflyttet. Tilplantet på 60 tallet.

Fotografen står ved stua, jeg står ved kjelleren.



BØHOLEN m/kværn

BØHOLEN MED KVERN Gnr.84, Bnr.1

Eier: Olav Ring.

Det var ingen husmannsplass i 1665.

I 1723 var plassen Holen med 3 skjerper havre i utsæd.

Det er ingen synlige merker etter hus.

Da tomta kunne dyrkes ble grunnmuren fjernet.

Men lokalkjente som husket huset, påviste hvor de lå.

Like nord for innmarka er det en foss.

Der har det vært en kvern. Kvernsteinen er tatt vare på,
og reist opp mot en sydvendt fjellskrent.

GPS: 0644012 Stue
6564548

GPS: 0644036 Låve
6564548

Bøholen

Bildet er tatt på høyden like ved Holen.

Håkenbyfjella i bakgrunn.



18/08/2006 14:10

GPS: 0644048
6564532

Bildet

Folketelling, Berg i Østfold, 1900

6494	**	49	Beholen, Under 84, 1		4-3-1	4-3-1	JJJJNJ	
6496	1		Ole Hansen	M	B	G	Hf; Jordbruger, Leilending; Aremark	1866
6497	1		Louise Kristiansd	K	B	G	Hm; Husgjerning og Kreaturstel	1876
6498	1		Eilert Olsen	M	B	Ug	S	1897
6499	1		Kristian Olsen	M	B	Ug	S	07021899

Folketelling, Berg i Østfold, 1865

3276 ** Bøeholen

3276	*/1		Anders Pedersen	M	G	65	Husfd; Hmand med Jord; Aremark
3277			Mari Augensd	K	G	60	hans Kone; Oiers
3278			Ole Jørgen Nielsen	M	Ug	15	Pleiebarn; Aremark
3279			Elen Nielsd	K	Ug	49	Veverpige
3280			Guri Olsd	K	E	78	Lægdstem

Jordbruksdata : Anders Pedersen: Dyr : KV4 FA3, Utsed : HV1/4 RU1/2 HA3 P03

Folketelling, Berg i Østfold, 1801

1807 ** 29 Bøe Holen Hp, Asaks Annex, Søndre Torpedalen

1808	Rasmus Pedersen	m	34	Huusbonde; Begge i 1ste Egteskab; Huusmand med Jord
1809	Siri Olsd	k	19	Hustrue; Begge i 1ste Egteskab
1810	Niels Hansen	m	20	Tienestefolk
1811	Randi Olsd	k	12	Tienestefolk
1812	Berte Andersd	k	78	Moder; Enke
1813	Anders Pedersen	m	39	Sen

Kvern ved Bøholen
Fossen er like ved innmarka nord for Bøholen



GPS: 0644116
6564657

Kulpen neden for fossen



GPS: 0644197
6564682

Kvern steinen er reist opp mot en sydvendt fjellskrent.

MELLOM-HOLEN under Håkenby 85-1

Eier: Nils Tore Håkenby

Det er ingen spor etter Mellom-Holen.

Stua lå på fjell, så grunnmur og grue er lett å fjerne.

Den forrige stua på Holen 85-3 (Trond Georg Jensen) lå mye lengre opp.

Folketelling, Berg i Østfold, 1900

6565	**	57	Holen (mellem), Under 85, 1 1-0-1	2-1-1	JNNNNN			
6567	·	1	Johannes Jonassen	M	F	G	Hf; Kreaturhandel; Vides ikke; Sverige; S	1819
6568	·	1	Lisa Olsd	K	B	G	Hm; Kreaturhandel og Strikning; Sverige; S	1834

Det ser ikke ut til at de drev jorda.
De gikk også under navnet Faüeln og Lisa.
Om han var en ivrig fuglejeger eller hvorfor vet vi ikke.

Folketelling, Berg i Østfold, 1855

3296 ** Holen

3296	*/1	Anders Olsen	M	G	49	Husfd; Kmand med Jord
3297		Johanne M. Johannsd	K	G	40	hans Kone
3298		Edward Andersen	M	Ug	12	deres Søn
3299		Solette M. Andersd	K	Ug	8	deres Datter
3300		Josephine A. Andersd	K	Ug	3	deres Datter

Jordbruksdata : Anders Olsen: Dyr : KV3 FÅ2, Utsed : KV1/8 RU1/8 BY1/8 MA2 PO1

Dette må vel være Mellomholen, for det er bare en husmann i denne tellingen. Holen 85-3 Trond Jensen ble eget bruk i 1834.

Folketelling, Berg i Østfold, 1801

1837 ** 33 Haagenbye Holen Hp, Asaks Annex, Søndre Torpedalen

1838		Svend Pedersen	m	27	Huusbonde; Begge i 1ste Egteskab; Huusmand med Jord
1839		Ingebor Hansd	k	41	Hustrue; Begge i 1ste Egteskab
1841		Hans Olsen	m	49	Huusbonde; Begge i 1ste Egteskab
1841		Ingebor Mortensd	k	49	Hustrue; Begge i 1ste Egteskab
1843		Ole Hansen	m	7	Born
1843		Gunder Hansen	m	1	Born
1844		Maren Dorthea Hansd	k	13	Born
1845		Sunild Maria Hansd	k	9	Born
1845		Marte Hovoldsd	k	20	Pige

Dette er vel Holen 85-3 Trond Georg Jensen f.1971.
Det er bare en husmann med jord, hva med Mellomholen?

Matrikkel 1723: Holen husmannsplass under Haagenby,
opsitter Ole Svendsen

Matrikkel 1723: Holen Ødegård underbruk Haagenby

MELLOM-HOLEN

MELLOM-HOLEN under Håkenby 85-1

Eier: Nils Tore Håkenby

Det er ingen spor etter Mellom-Holen.

Stua lå på fjell, så grunnmur og grue er lett å fjerne.

Den forrige stua på Holen 85-3 (Trond Georg Jensen) lå mye lengre opp.

Folketelling, Berg i Østfold, 1900

6565	**	57	Holen (mellem), Under 85, 1 1-0-1	2-1-1	JNNNNNN		
6567	1	Johannes Jonassen	M	F	G	Hf; Kreaturhandel; Vides ikke; Sverige; S	1819
6568	1	Lisa Olsd	K	B	G	Hm; Kreaturhandel og Strikning; Sverige; S	1834

Det ser ikke ut til at de drev jorda.
De gikk også under navnet Faueln og Lisa.
Om han var en ivrig fuglejeger eller hvorfor
vet vi ikke.

Folketelling, Berg i Østfold, 1855

3296 ** Holen

3296	*/1	Anders Olsen	M	G	49	Husfj; Arand med Jord
3297		Johanne M. Johannsd	K	G	40	hans Kone
3298		Edvard Andersen	M	Ug	12	deres Son
3299		Solette M. Andersd	K	Ug	8	deres Datter
3300		Josephine A. Andersd	K	Ug	3	deres Datter

Jordbruksdata : Anders Olsen; Dnr : KV3 FA2, Utsed : HV1/8 RU1/8 BY1/8 HA2 P01

Dette må vel være Mellomholen, for det er bare en
husmann i denne tellingen. Holen 85-3 Trond Jensen
ble eget bruk i 1834.

Folketelling, Berg i Østfold, 1801

1837 ** 13 Haagenbye Holen Hp, Asaks Annex, Søndre Torpedalen

1836		Svend Pedersen	H	27	Husbonde; Begge i late Ektekab; Husmann med Jord
1839		Ingebor Hansd	K	41	Hustrue; Begge i late Ektekab
1841		Hans Olsen	H	45	Husbonde; Begge i late Ektekab
1842		Ingebor Mortensd	K	49	Hustrue; Begge i late Ektekab
1843		Ole Hanssen	H	7	Born
1843		Dunder Hanssen	H	1	Born
1844		Maren Dorthea Hansd	K	11	Born
1845		Gunild Maria Hansd	K	9	Born
1846		Marte Hovoldsd	K	11	Pige

Dette er vel Holen 85-3 Trond Georg Jensen f.1971.
Det er bare en husmann med jord, hva med Mellomholen?

Matrikkel 1723: Holen husmannsplass under Haagenby,
opsitter Ole Svendsen

Matrikkel 1723: Holen Ødegård underbruk Haagenby

Mellom Holen

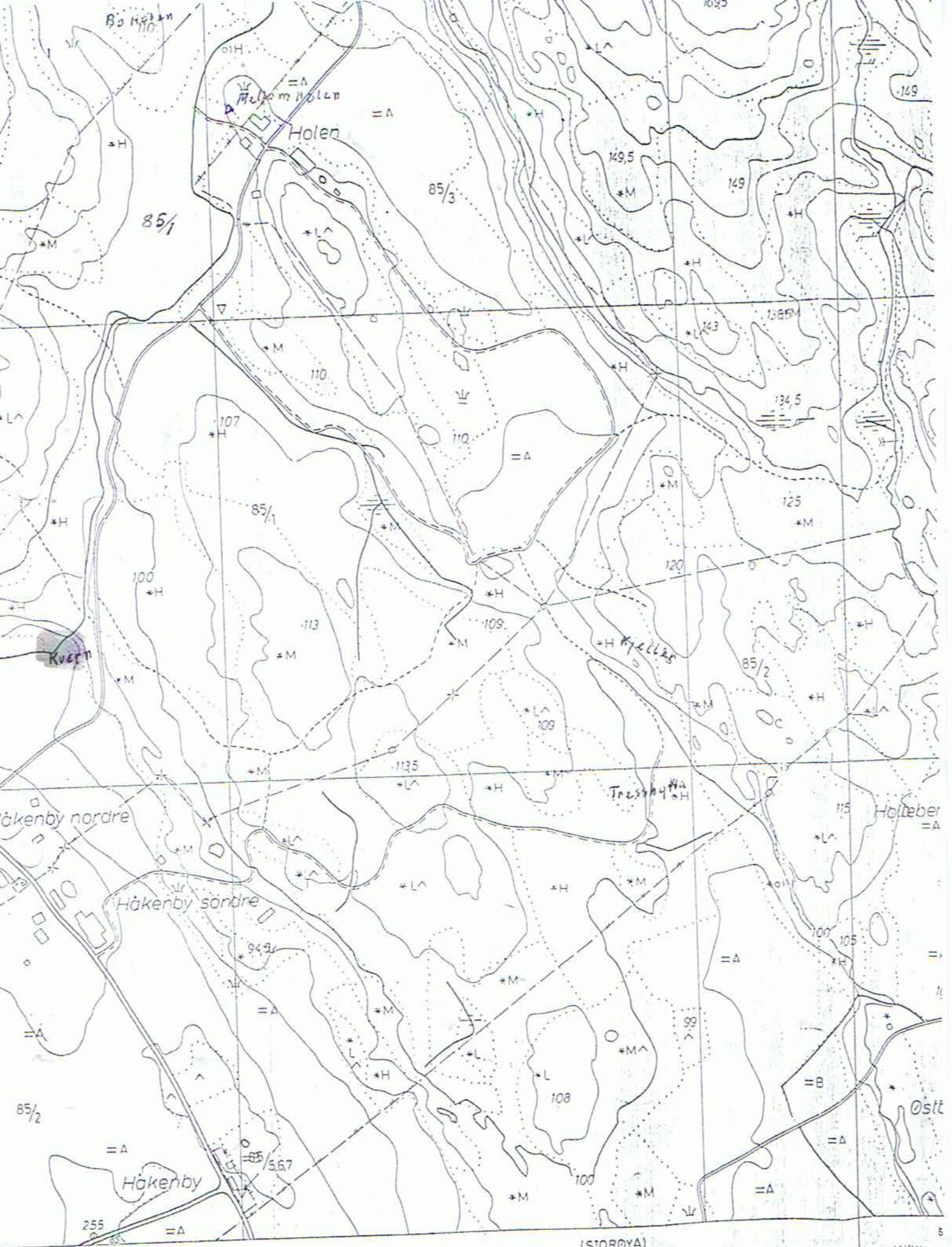


GPS: 0644139
6564448

Stua lå ca her. I bakgrunnen Holen ⁸⁵28-3
Tidligere lå stua Holen 85-3 lenger opp.



Utsikt mot Bøholen. Anders Brække og Ola Kristiansen mener at Stua lå her.



Taubane [Taubane (skitrekk, stolheis)
 Permanent løypestreng
 Rørgate (påskrift)

 Elveforbygning, tunnel
 inntak og ullap
 Grunne
 Pelebunt med lense

(STORØYA)

	Fornminne		A
	Ur, steinreys		B
	Steinbrot		
	Grustak, sandtak		
	Leirtak (påskrift)		

FOSS ved HÅKENBY

Foss ved Håkenby 85-1
Eier: Nils Tore Håkenby.

GPS: 0643960
6563873

Det er lite merker etter aktivitet ved fossen.
Den er forholdsvis høy og har flere nedløp.

Sætrang skriver:

Det stod en qvarn (allerede omtalt i 1723) ned til omkring 1896.

Den tilhørte begge gaardene, som hadde hver sit rum, hver sin qvænsten, hver sin dør og hver sin nøgle.

Sætrang skriver også:

En av sønnene Torvald født 1881 har ført en kraftledning (hjuldrev) fram til gaards fra en nærliggende foss.

Hjula som stod ved fossen er oppbevart på Håkenby



Foss ved Håkenby,
Anders Brekke og Ola Kristiansen,



Det er lite ruiner.

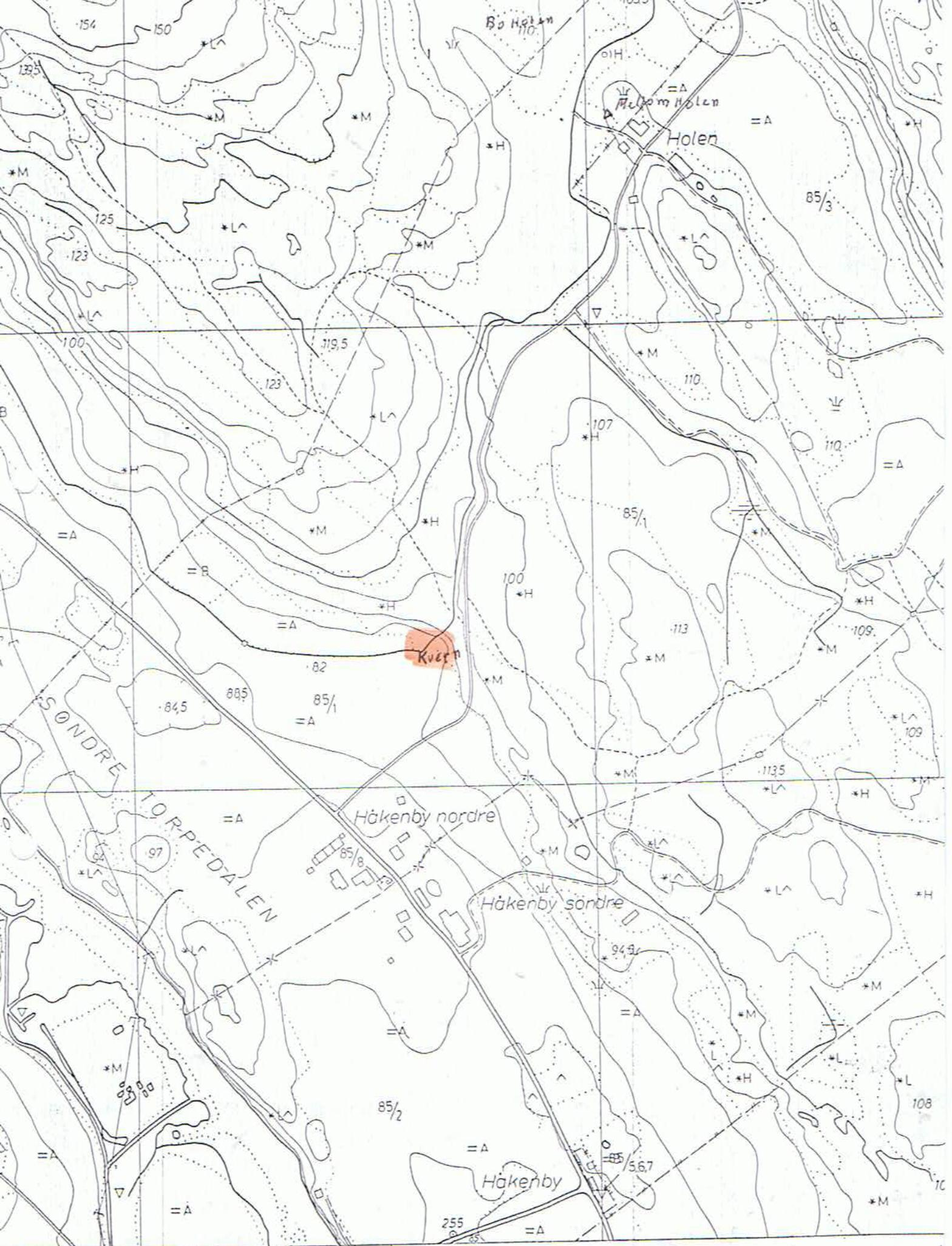


Hjulet som stod ved fossen.
Er oppbevart på Håkenby.



Det er spesielt handverk.





45 500

- | | | |
|--|---|---|
| <ul style="list-style-type: none"> Bygning, [ruin, grunnmur] Riksveg Fylkesveg (med bro) | <ul style="list-style-type: none"> Taubane (skitrek, stolheis) Permanent løypestreng Rorgale (påskrift) | <ul style="list-style-type: none"> Elveforbygning, tunner inntak og ulløp Grunne Balbjert med lønne |
|--|---|---|

TRESSHYTTA

Tresshytta

Under: Håkenby 85-2.

GPS 0644586
6563726

Eier: Asbjørn Moen

Hvorfor det heter Tresshytta har vi ikke fått noen forklaring på.
(Den tredje hytta ?)

I folketellingene i 1801 og 1865 er Tresshytta nevnt som
husmannsplass med jord **under navnet Kasa**.

Plassen er ikke nevnt i folketellingen i 1900. Er vel fraflyttet ?
Tresshytta var en forholdsvis stor plass med jord nordover i dalen
og øst mot innmarka til Gjestebye.

Stuetomta 8m x 8m er ikke lett å se, men ganske markert når man
først får øye på den.

Det er spirea en først legger merke til.

I dalen nord for stua er det kjeller. GPS: 0644590
6563802

Skissen er fra 1995. Bildene fremme ved stua er fra oktober 2009.

3311 ** Kasa Folketelling, Berg i Østfold, 1865

3311 */1	Elias Eriksen	M G	55	Husf; Hmand med Jord
3312	Sidsild Andersd	K G	50	hans Kone; Aremark
3313	Elias Eliassen	M Ug	26	deres Søn; Dagarbeider
3314	Severin Eliassen	M Ug	13	deres Søn
3315	Ivrane Eliasd	K Ug	19	deres Datter
3316	Marthine Eliasd	K Ug	8	deres Datter
3317 *	Anne Hansd	K Ug	84	Lever af formuen

Jordbruksdata : Elias Eriksen: Dyr : KV2, Utsed : BY1/2 HA2 PO2

Folketelling, Berg i Østfold, 1801

1927 ** 46 Haagenbye Casa Hp, Asaks Annex, Søndre Torpedalen

1928	Ole Pedersen	M	30	Huusbonde; Begge i 1ste Egteskab; Huusmand med Jord
1929	Maria Pedersd	K	40	Hustrue; Begge i 1ste Egteskab
1930	Cathrine Olsd	K	6	Børn
1931	Johanne Olsd	K	4	Børn
1932	Anne Andersd	K	16	Pige

Tresshytta. Anders og Spirea med stuetomta bakenfor.
Stua 8 x 8 m. GPS 0644586
6563726



Brønn ved stua. GPS 0644576
6563660



Tresshytta.

I dalen nordost for stua er det kjellerruin

GPS 0644590
6563802

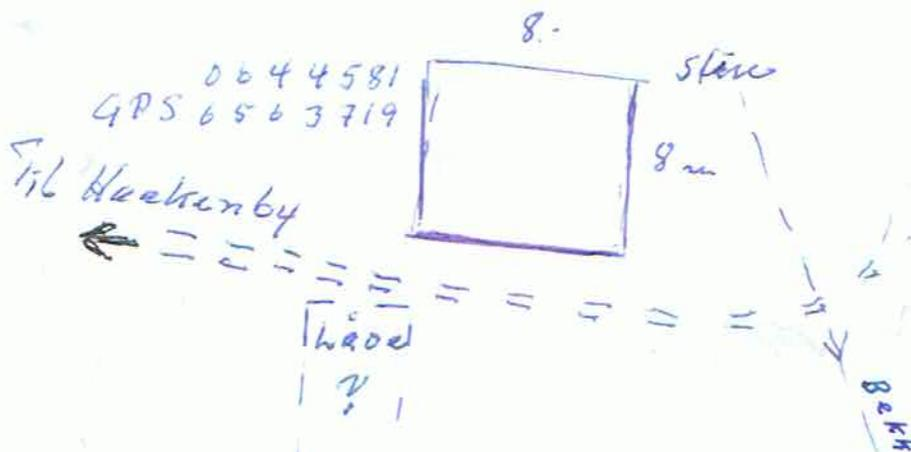


1995

0644590
6563802

Tresshytta

○ Kjeller





LØKKEBY

Løkkeby (Avdelingen)

A/S Søndre Torpedalens Meieriavdeling, som var stiftet 1910, kjøpte en tomt her ved veikrysset til melkemottak i 1912 for fellestransport til Fredrikshald Meieribolag.

Huset som ble satt opp kom fra plassen Li (Tuekasa) som var nedlagt.

Stedet fikk navnet Løkkeby er nå villa



HOLTEBERG

Holteberg 90-4
Under: Gjesteby G.nr.90, B.nr.1
Eier: Jens Olav Egeland . .

Folketelling Berg i Østfold, 1900

Matrikkel år 1900:

Holteberg , gnr.90, bnr.4. Eier Olaf Pedersen f.1867

I år 1903 slått til Gjesteby (90-1)

Det var antagelig ingen bofaste i 1900.

Folketelling Berg i Østfold, 1865:

3405 ** **Holteberg:**

3405*/1	Ole Pedersen	M G	48 Husfd; husmann med jord
3406	Gunhild Olsd.	K G	60 hans kone; Rakkestad
3407	Olaves Olsen	M Ug	22 deres sønn; dagarbeider
3408	Andreas P. Olsen	M Ug	15 deres sønn
3409	Grethe Eliasd.	K Ug	17 tjenestepike
3410	Sidsild Sørensd	K Ug	11 pleiebarn; Rakkestad
3411	Olaf P. Edvindsen	M Ug	3 pleiebarn

Jordbruksdata

Ole Pedersen: Dyr: KV4, FÅ4, Utsæd: HV1/4, RU1/2, BY ½, HA, PO3

Folketelling Berg i Østfold, 1801:

1948 ** 49 **Holtebær, Asaks Annex, Søndre Torpedalen**

1949	Anders Svendsen	M	60 Husbonde, begge i 1 ekteskap, husmann m/jord.
1950	Gunnild Persd	K	58 hustru, begge i 1 ekteskap
1951	Per Andersen	M	26 barn
1952	Anders Andersen	M	21 barn
1953	Svend Svendsen	M	11 barn
1954	Inger Andersd.	K	17 barn
1955	Kristine Andersd.	K	13 barn

Matrikkel år 1723:

Holtebær under Gjesteby .

Anders Olsen; husmann

Holteberg. Stue. GPS 0644882
6563706



Stua ligger helt i kanten av jorde.
Det er kjeller under stua.



Trappesten som ser ut som marmor.
Den kan være fra et brudd i søndre Gjestebý skog

Holteberg. Brønn GPS 0644857
6563725



Brønn GPS 0644857
6563725



ÅSEBY

Navn: Åseby (Østby i Folketellinga i 1900)
Under Gjestebý 90-1
Eier: Jens Olav Egeland

Sitat Sætrang:

Udskilt er: Aaseby (1903), tilskj. Martin Johannesen (fra Rokke) der har bygget og bor her.

Fra flyttet ca 1950.

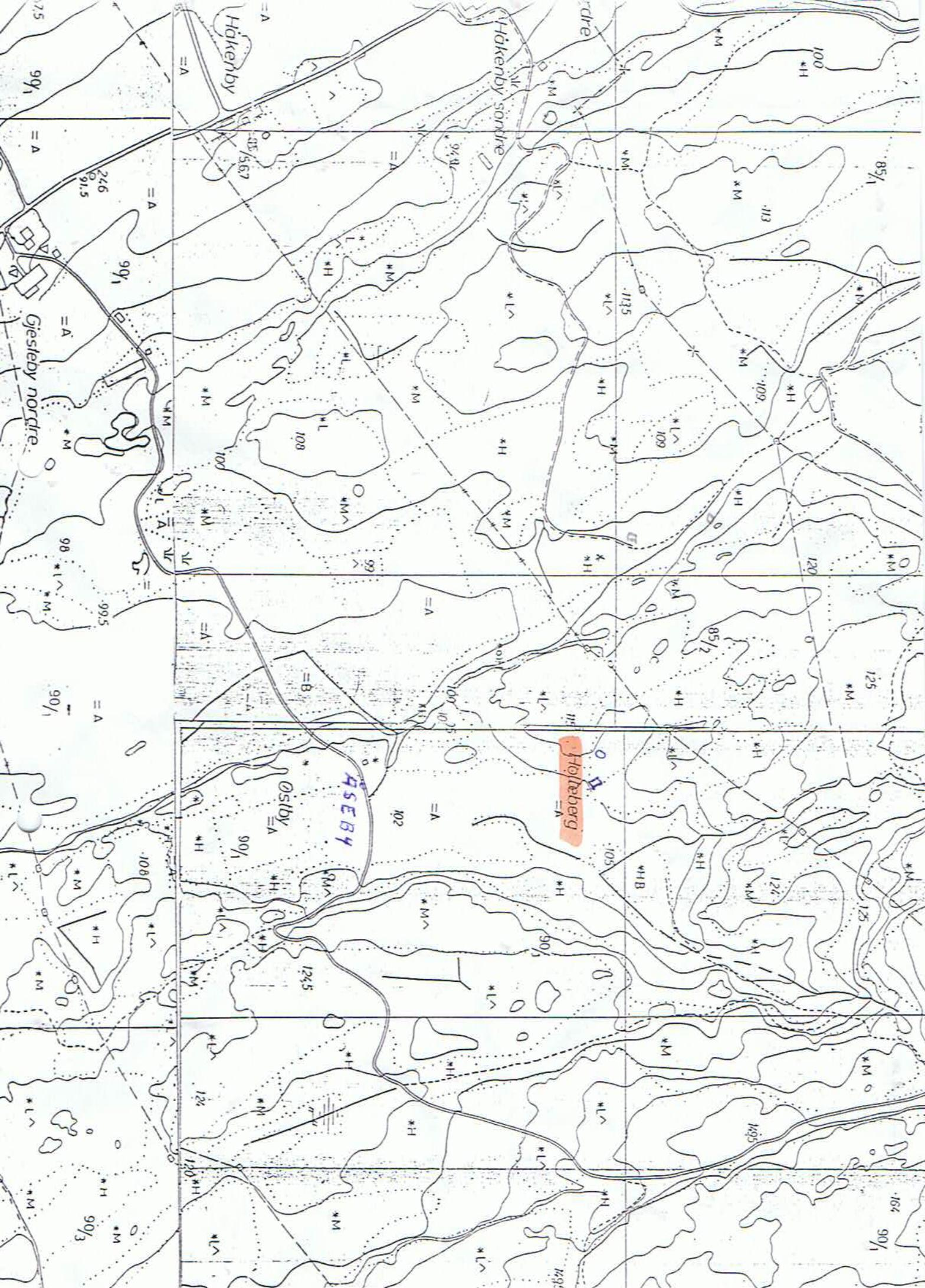


GPS: 0644857 Tror dette er stuetomta, spirea i bakgrunn.
6563443

På grunn av jordbruk, veiarbeid og grøfting er det mye som er forandret.
Låven lå nord-vest for stua.
Det er både syrin og spirea på plassen.

Folketelling, Berg i Østfold, 1900

6561	**	56	Østby, Under 90, 1		2-1-1	2-1-1	JNUNJJ	
6563	1		Martin Johannesen	M	B	G	Hf; Jordbruger, Selveier og Dagarbeider	1866
6564	1		Johanne Johansd	K	B	G	Hm; Husgjerning og Vævning	1854



SÆTRE I TORPEDALSFJELLA

- **Bøsæter**
- **Håkenbysæter**
- **Gjestbysæter**
- **Marmorbrudd**
- **Jernmalmgruve**
- **Sagbruk til løytnant Johan
Bråten ved Langemyr**

Sætre i Torpedalsfjella

Som en ser av det gamle kartet fra slutten av 1700 tallet, så er det sætre til Bøe, Håkenby og Gjesteby.

De burde vært påvist i terrenget og lagt inn på GPS kordinater og overført på et nytt kart.

Vi har også en trappesten på Holteberg som antagelig kommer fra et brudd i skogen til Gjestby søndre.

Det er også et brudd i samme terreng hvor det ble tatt ut jernmalm. Bruddene er ikke markert på det gamle kartet.

Alle stedene bør legges inn på GPS kordinater – helst sommeren 2010.

Vi må også ta med sagbruket ved Langemyr som Lt. Johan Bråten starta opp. I 1946. Det viste seg at det var en økonomisk feilsatsing, og tok snart slutt. Men Bråten var en fargerik person, bør huskes for mer enn den økonomiske tabben i Torpedalsfjella.

Utsnit av

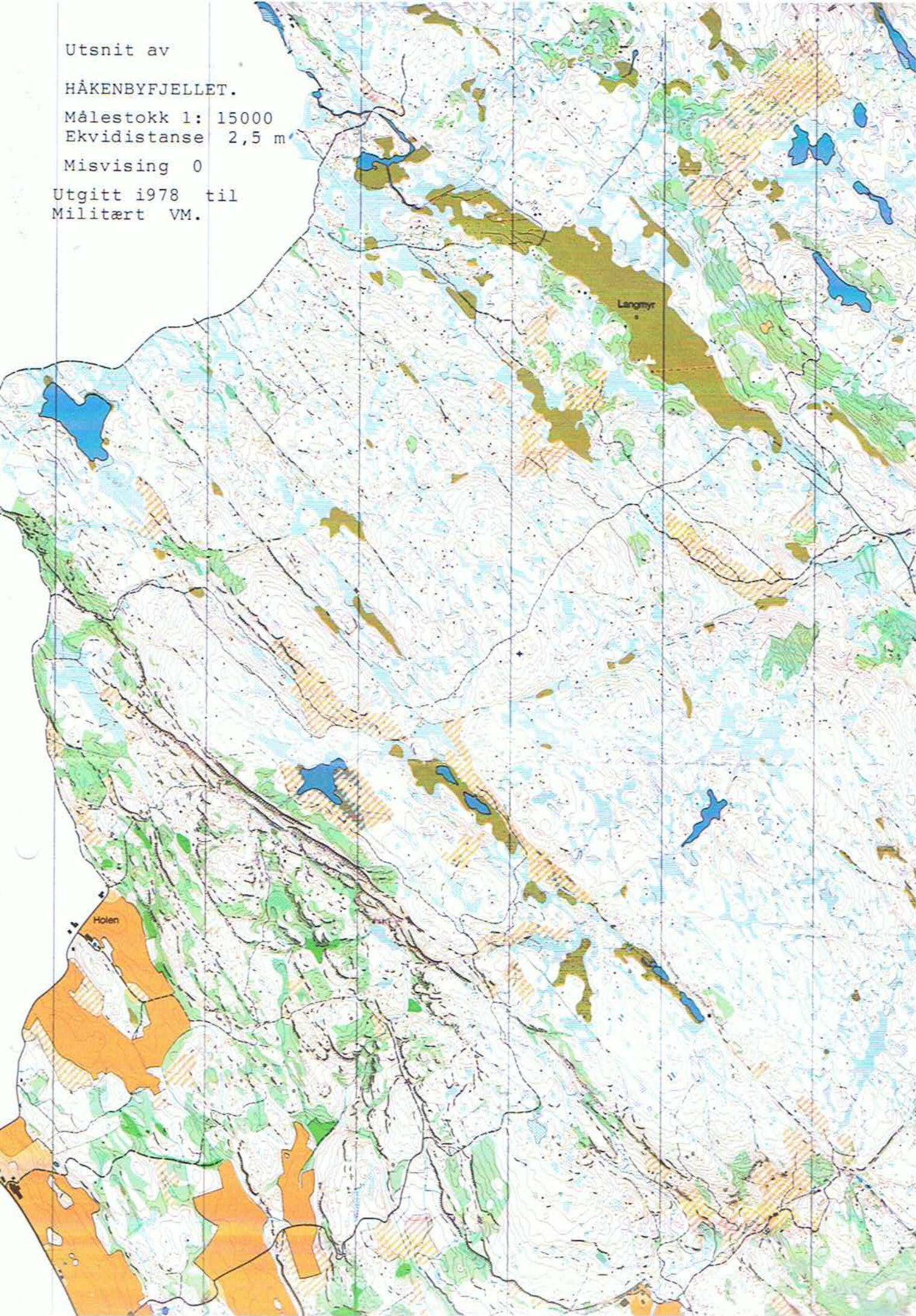
HÅKENBYFJELLET.

Målestokk 1: 15000

Ekvidistanse 2,5 m

Misvising 0

Utgitt 1978 til
Militært VM.



HAGAN (Hesthaugroen)

Hagan Hesthaugroen 90-5
Eier: Ole Gunnar Østeby

Hagan ble eget bruk i 1799 og i 1821 tilskjøttet Peder Eliassen.
Han var også eier i 1838.

I 1886 var Elias og Severin Pedersøn eiere.

I 1896 kjøpte eieren av Gjestebby (Ugjestebby) Gunne Østeby
Hagan (Hesthaugroen), og den har siden vært en del av Gjestby.
Den siste som bodde der var Arne Kullerud.

Folketelling, Berg i Østfold, 1865

3412 ** Hestehougroen, 167

3412 */1	Peder Eliassen	M G	65	Kusfd; Gaardb og Selveier
3413	Elisabeth Nielsd	K G	62	hans Kone
3414	Severin Pedersen	M Ug	19	deres Søn; hjælper Faderen
3415	Berthine Pedersd	K Ug	33	deres Datter
3416	Juliane Marthinsd	K Ug	5	Pleiebarn

Jordbruksdata : Peder Eliassen: Dyr : HE1 KV4 FÅ3, Utsæd : HV1/4 RU1/4 HA4 PO2



GPS: 0645007 Stue
6562873

GPS 064983
656911 Låve

0645081
Brønn. GPS 6562937

Hagan Hesthaugroen.



Usikt fra stua. GPS 0645007
6562873



Brønn. GPS 0645081
6562937



NYTEBINGEN

med BINGEKAS.

Nytebingen Gnr.91, Bnr.9
Eier: Oddbjørn Anders Brække. Rød

Nytebinge har vel blitt bygget engang mellom 1801 og 1865 (Folketelling).
Bingen i 1865 må vel være Nytebingen og var da bebodd av husmann
Petter Olsen m/famile.

I 1885 sammen med Bingeakas (en havnehage) 91-8 er Ole Amundsen eier.

I 1886 er Laurits Amundsen eier.

I 1900 er Gunnerius Jensen eier.

I 1912 tilbake til Rød.

I følge folketellinga var det ingen som bodde der i 1900, men husa stod der til
opp i 20 åra.

Ungdommene hadde treff der og danset.


Det er syrin på tomta.

Folketelling, Berg i Østfold, 1865

3440 ** Bingen

3440 */1	Petter Olsen	M G	40	Husfd; Hmand med Jord
3441	Lovise Mathisd	K G	29	hans Kone
3442	Oline M. Pettersd	K Ug	9	deres Datter
3443	Josephine Pettersd	K Ug	7	deres Datter
3444	Ginna K. Pettersd	K Ug	3	deres Datter
3445	Anne Borgersd	K Ug	63	Løgdslem; Sindsvag f!!

Jordbruksdata : Petter Olsen: Dyr : KV2, Utsed : RU1/4 HA3 P02



GPS: 0645135
6562671

Fotografen står der stua stod.

Nytebingen



GPS: 0645157
6562651

Tatt fra låvebrua



GPS: 0645158-165 Brønn
6562681-678

LILLEØEN

Lilleøen g.nr.72, b.nr.1

Eier: Solveig Eugenie Bye Havstad

1723 er Lilleøen underbruk under Veden.

Alv Udda; hovedpersonen i "Sør i landet Nor i Sjøen" bodde på Lilleøen. Forfatteren Frithjof E. Bye kjøpte Lilleøen i 1945.

Han bygde en stue litt lenger syd for den gamle plassen.



GPS: 0644136
6560957

Stue

Folketelling, Berg i Østfold, 1900:

6302	**	23	Lilleøen, 72, 1		4-2-2	4-2-2	JUNNNJ	
6304	1	Anders Rasmusen	M B G	Hf; Jordbruger, Selveier, Tømmerfløder				1832
6305	1	Thea Olgren	K B G	Hm; Husgjerning og Kreaturstel; Fredrikshald				1844
6306	1	Louise Andersd	K B E	D; Husgjerning og Kreaturstel				1877
6307	1	Anton Hansen	M B Ug	Dattersøn; Mindreaarig				1892

Folketelling, Berg i Østfold, 1865

3693 ** Lilleøen, 84

3693	*/1	Rasmus Simensen	M G	64	Husfd; Gaardb og Selveier; Ide
3694		Mari Andersd	K G	68	hans Kone; Ide
3695		Anders Rasmusen	M G	34	deres Søn; Fløder
3696		Mathza S. Olgren	K G	22	hans Kone; Fhald

Jordbruksdata : Rasmus Simensen: Dyr : HE1 KV4 FA2, Utsæd : HV1/8 RU1/4 BY1 HA4 ER1,8

Folketelling, Berg i Østfold, 1801

1768 ** 25 Lilleøen Hp, Asaks Annex

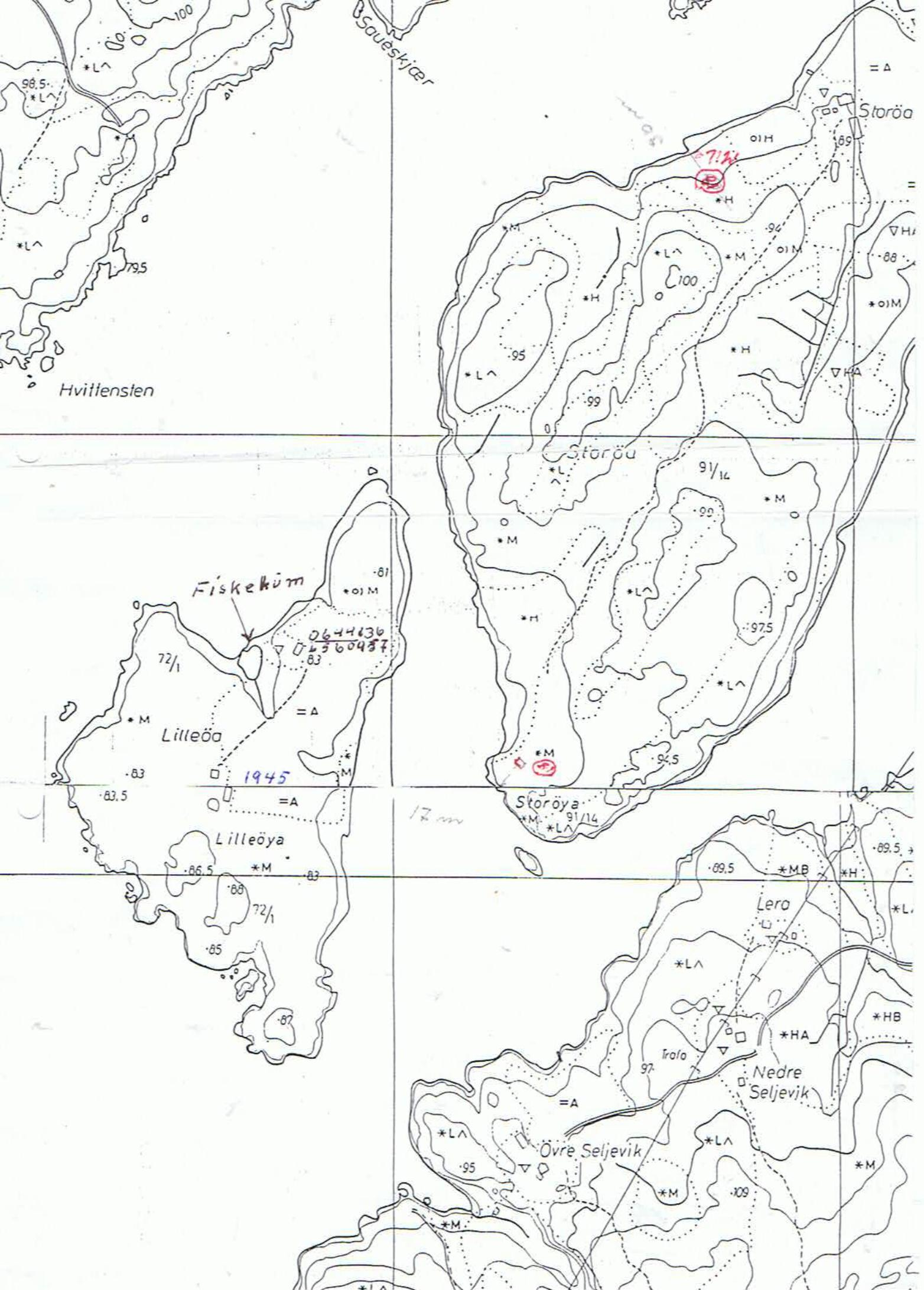
1769	Ole Hansen	m	38	Huusbonde; Begge i 1ste Egteskab; Huusmand uden Jord
1770	Britta Svendsd	k	27	Hustrue; Begge i 1ste Egteskab
1771	Svend Olsen	m	3	Børn
1772	Keysa Olsd	k	8	Børn



Kirsebær ved stua. 20.10.2007.



Låven tatt fra stuetomta. 20.10.2007t.



STORØEN

KULLMILE

Storøen Gnr.91, Bnr.14
Eier: Hans Henrik og Maren Louise Johansen

På øya er det merker etter en stor gammeldags kullmile, ca 13 m. i diameter
Vet ikke hvor lenge det er siden.
Helt på sydspissen av øya har det stått en stue, som het Aasen. Har ikke greid
å finne noe i folketellingen eller matrikkel
Har nå fått opplysninger av Odd Kjell Nilsen.

GPS:0644534 Midt i mila
6561516



Hans Henrik Johansen og Anders Brække står midt i mila 20.10.2007

Å S E N.

I folketelling 1875 Berg/Asak/Storøen søndre 168 B.
bor Anders Kristoffersen Bommen. Husfader, jordbruger, Tømmerfløter f.1836 i Idd
hustru Bertine Olsen f.1840 på Berger/Asak sogn
med sine 5 barn.
Kristian sønn.f.1859 på Brekkebruk.
Maurine. datter f.1861 på Brekkebruk.
Alma. datter f.1866 på Brekkebruk.
August, sønn. f.1870 på Storøen.
Olaf.sønn.f. 1873 på Storøen.

Ut i fra kirkebøker om dåp og konfirmasjon, bodde de på Storøen søndre hvertfall mellom 24
Oktober 1868 og til 22 April 1879.Helt nøyaktig når de flyttet dit og derfra vet vi ikke.I
folketelling for Berg 1865 og 1900 finner vi ikke noe om husmannsplassen. Ut fra
Skolleborgprotokollen fortelles det at det gikk en skogbrann over Storøen sommeren
1868.Det var vistnok en sommer hvor det nesten ikke regnet fra Mai til September. Elever fra
Rød skole plantet 1900 igjen jordene på Storøen syd med skog. Ett kart som har tilhørt
Skolleborg fra 1899 er det tegnet inn en stue på Storøen syd som het Aasen.

Opplysninger fra Hans Henrik Johansen og Odd Kjell Nilsen.

GPS:0644341
6560843

Aasen, stuetomt

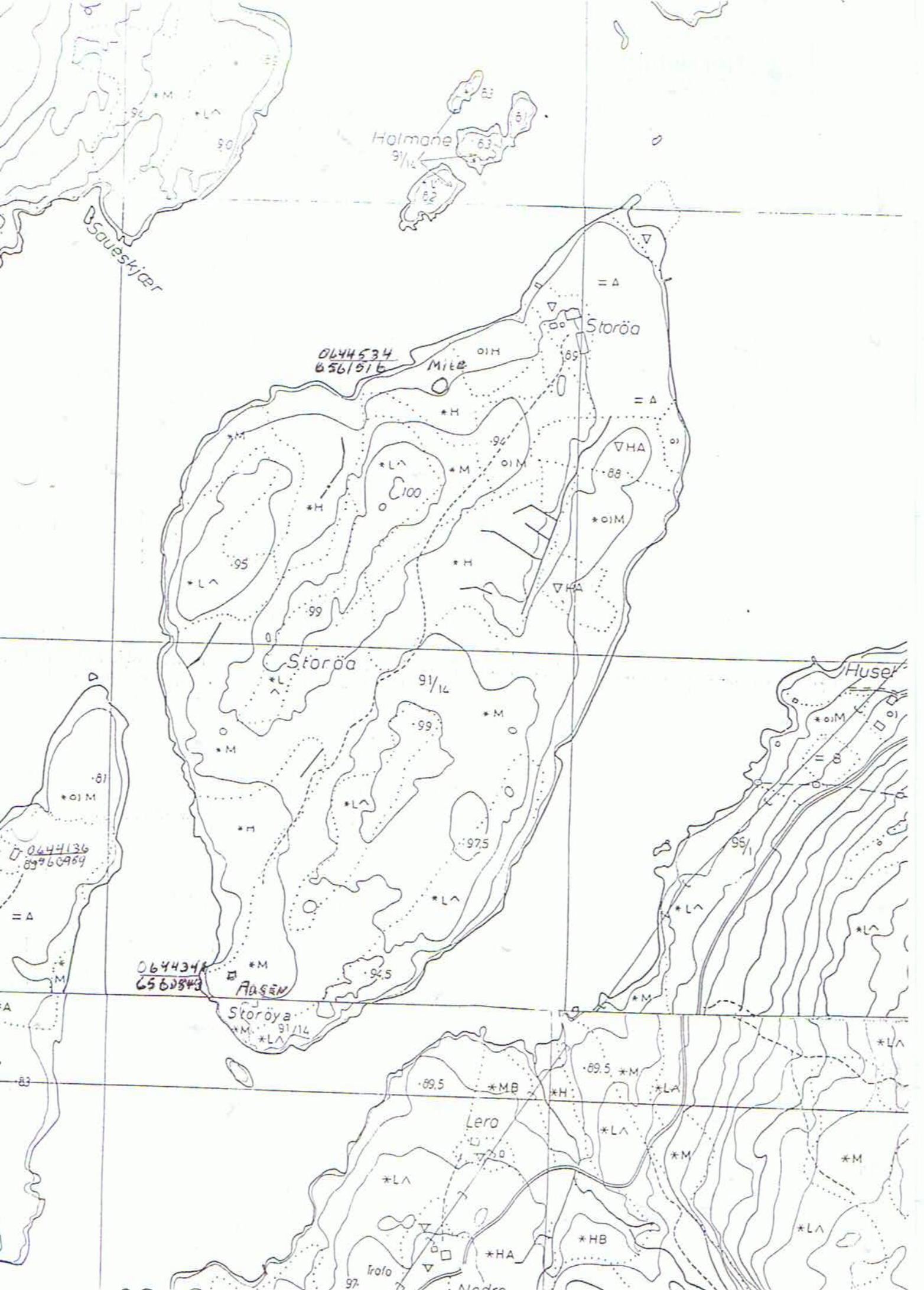


GPS: 0644341
6560843

Det har vært grue i huset



Utsikt fra stua mot syd 20.10.2007.
Det var tett ungskog på det som kanskje var et potetsett



KVÆRNMOEN med R Ø D S F O S S E N

KVÆRNMOEN Gnr. 91 Bnr. 3
Under: Rød Gnr. 91 Bnr. 1
Eier: Oddbjørn Anders Brække

Sætrang side 483:

Udskilt blev **Kværnmoen** (12 sk., 1872), med den ved fossen staaende qværn afh. til Edvard Madsen, der en^{st.}aar drev som møller og dels bodde i qværnhuset, dels hos naboerne.

Under lærer Foss faldt bruget tilbage til hovedbøllet.

Foss rev qværnen og brugte tømret til sitt store byggearbeide på Rød.
Der skal ogsaa ha staaet sag ved Rødsfossen.

Derfor heter det Kværnmoen




Matrikkelskyld 29 øre i 1900
Bildet er tatt fra Møllefossen.




GPS: 0645978
6562206



GPS: 0645978
6562206



Nedenfor møllefossen. Samme høyde som Femsjøen



GPS: 0646018
6562186

Ovenfor fossen. Tømmeret gikk i hovedløpet til venstre.
Vannet til mølla gikk i renne til høyre.

LI (Thuekasa eller Kvikasa)

Li (Thuekasa eller Kvikasa) 91-16
Eier: Valborg Thue

Sætrang:

Li ble i 1893 skyldsatt fra Qui for kr.1050,- avhendet til Kristian Eliassen som ryddede og byggede der (død 1902). Plassen (mest kaldt Thuekasa eller Quikasa) kom igjen under Thue og ligger nå øde.

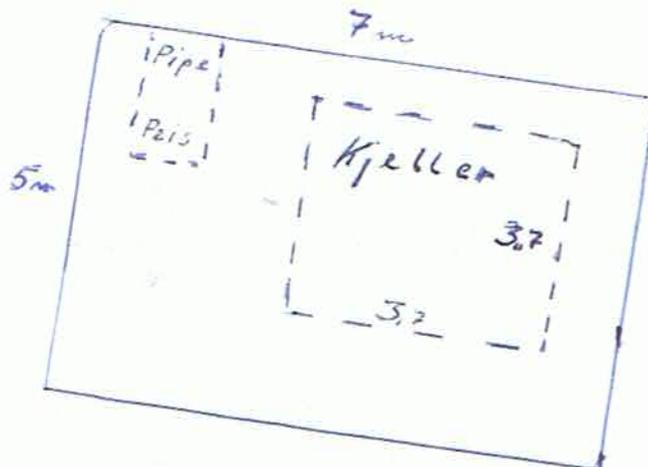
I matrikkel av 1900 er Kristian Eliassen eier, skyld 8 øre.
I folketellinga av 1900 så bor han på Lia under Fismedal.

6286 ** 21 Lia, Under 93, 1				5-3-2	5-3-2	JJJJNJ	
6288	1	Kristian Eliassen	M B E Hf; Jordbruger, Husmand, Tømmermand				1843
6289	1	Olaf Kristiansen	M B Ug S; Jordbrugsarbeide				1885
6290	1	Anette Kristiansd	K B Ug D; Husgjerning				1875
6291	1	Klara Nilsd	K B Ug Tj; Husgjerning; Sverige; S				1866
6292	1	Sigurd Olsen	M B Ug Plejebarn; S				22091899

Murene på stua er godt bevart, men det er ikke noe å se etter uthus.
Stua på Li Thuekasa ble flyttet til Avdelingen (melkemottak)

Thuekasa eller Qvikasa.

Murene eller stua er godt bevart. Vi finner ikke tydelige merker eller uthus



Stua lå helt i overkant av den dyrka marka.

Juar 1996

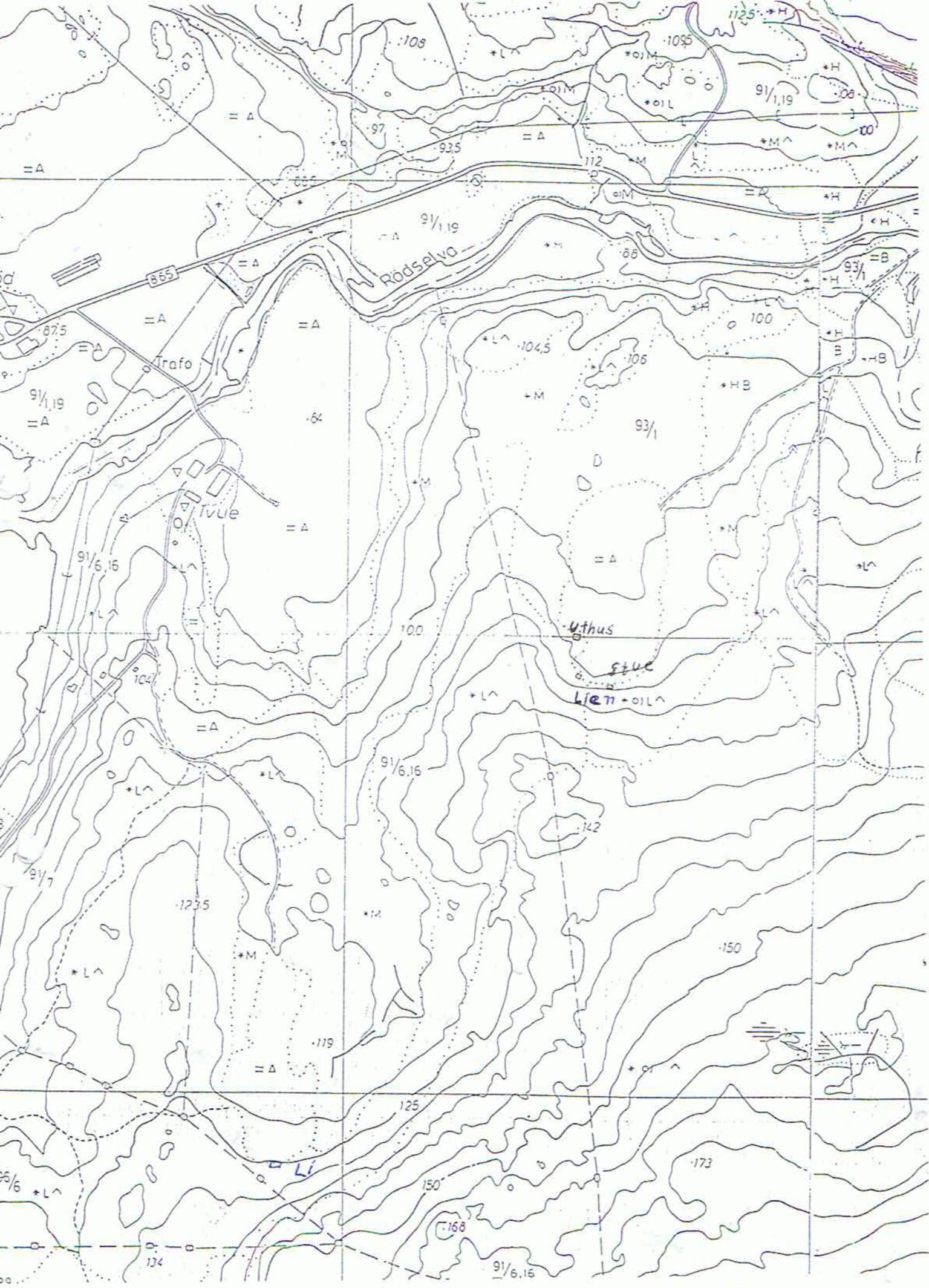
Li eller Thuekasa.



Stuetomt m. kjeller. GPS 0645629
6561199



Brønn GPS 0645629
6561237



LIEN - LIA

Lien - Lia
Under: Fismedal 93-1
Eier: Ann Kristin Næss

I matrikkel av 1723 var Liene husmannsplass under Rød,
med husmann som heter Ole.

Da Fismedal og Rød ble skilt, gikk Lien til Fisemdalen.

Selv om Lien ikke er nevnt i matrikkel av 1838 og 1886, så er det
trolig at det har vært sammenhengende bosetting her kanskje helt
fra 1600 tallet og frem til ca 1947.

Stua ble revet i 1950 og brukt som nybygg Holstad ved Fismedal
brua.

Restene etter de andre husa er tydelige.

Folketelling, Berg i Østfold, 1900

6286	**	21	Lia, Under 93, 1		5-3-2	5-3-2	JJJJNJ	
6288	1		Kristian Eliassen	M	B	E	Hf; Jordbruger, Husmand, Tømmermand	1843
6289	1		Olaf Kristiansen	M	B	Ug	S; Jordbrugsarbeide	1885
6290	1		Anette Kristiansd	K	B	Ug	D; Husgjerning	1875
6291	1		Klara Nilsd	K	B	Ug	Tj; Husgjerning; Sverige; S	1856
6292	1		Sigurd Olsen	M	B	Ug	Plejeværn; S	22091899

Folketelling, Berg i Østfold, 1865

3479 ** Lia

3479	*/1		Christen Nikkolaisen	M	G	49	Husfd; Hmand med Jord; Aremark	
3480			Beathe Jonnasd	K	G	41	hans Kone; Sverig	
3481			Johan M. Christensen	M	Ug	15	deres Søn	
3482			Petter A. Christensen	M	Ug	8	deres Søn	
3483			Olaff C. Christensen	M	Ug	4	deres Søn	
3484			Josephine Christensd	K	Ug	12	deres Datter	
3485			Olga J. Christensd	K	Ug	6	deres Datter	
3486			Alma K. Christensd	K	Ug	2	deres Datter	
3487			Johanne Andersd	K	E	80	Lægdslem; Aremark	

Jordbruksdata : Christen Nikkolaisen: Dyr : KV3 FA1, Utsæd : RU1/4 HA3 P03

Folketelling, Berg i Østfold, 1801

1972 ** 53 Lia Hp, Asaks Annex, Søndre Torpedalen

1973	Per Olsen	m	28	Huusbonde; Han i 1ste Egteskab; Huusmand med Jord
1974	Kisti Olsd	k	52	Hustrue; Hun i 2det Egteskab

LIA under FISMEDAL



Stue GPS 0645931 Stua var 7,2 x 6,-m
6561774 Grue i hjørne.
Kjeller under 3,5x3,5 m.



Utsikt fra stua.

LIA under FISMEDAL



GPS: 0645945
6561725

Uthus. Fjøs. Inngang gjødselkjeller.



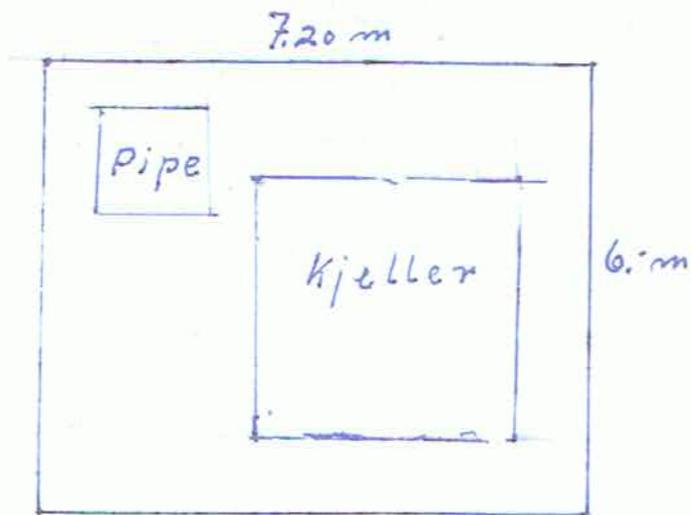
GPS: 0645945
6561725

Uthus


LIA under FISMEDAL

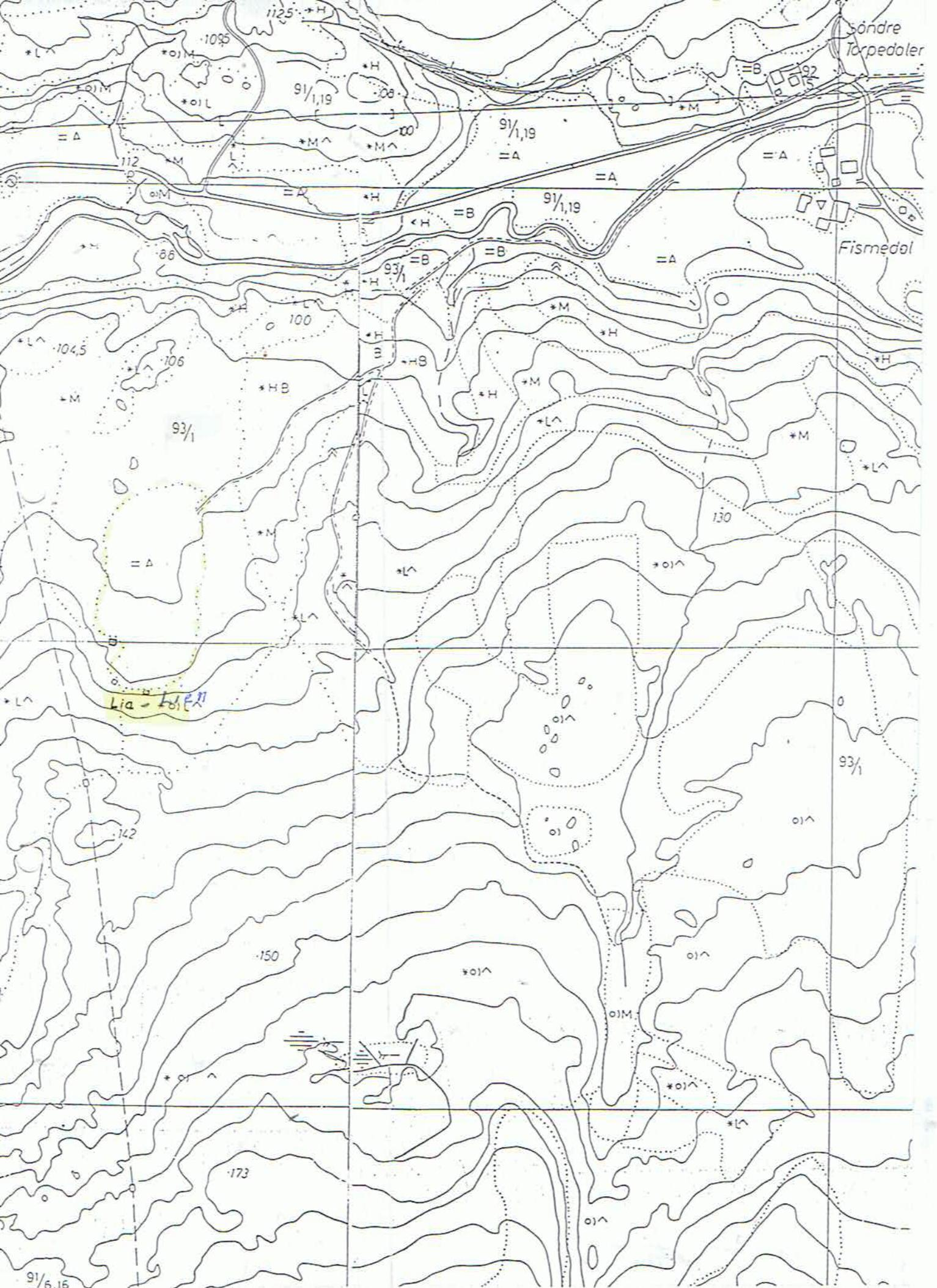


Bruket ble fraflyttet ca 1950.
Stua ble revet og brukt i villa Holstad ved Fismedalbroen.



1996





BLOKKEMYRMOEN
eller
RØDSMOEN

SVARTEBORGERN eller SVARTEBØRN
ULVEHØLET.

HER STARTA DEN STORE BRANNEN 15 juli 1911.

BLOKKEMYRMOEN eller RØDSMOEN

91-13

Den 11.11.1875 ble det av Blokkemyr Rød Nyte utskilt et bruk med skyld 2 skill (Rødsmoen).

Selger Josef Jonassen. Kjøper Hans Pettersen, Svarteborg, Sverige.

Kjøpesummen var 47 spd da skjøtet ble utskrevet 22.11.1875.

Kjøper bygde hus og kjeller. Huset var bygd og tatt i bruk før det formelle var ordnet.

Ved folketellinga i 1875 bodde hele familien der.

Ryktet sier at før eller mens han bygget, så bodde Pettersen med familien ved en bratt fjellvegg i Ertskasmyr. Satte raier mot fjellet og teltet til.

En ser sot på fjellet i dag 2008.

På veien til Ertskasmyr går man forbi Ulvehøla. I Ertskasmyr ble den siste bjørnen i Torpedalen skutt.

Før Ertskasmyr ble grøftet, var det så mye vann der at man gikk på skøyter. Det var jo ikke så farlig om man gikk gjennom isen.

Lørdag 15. juli 1911 hogg Hans Pettersen ved ca. 100 meter opp for Torpedalsveien mot Blokkemyr, da det tok fyr.

Det kom folk til, men før de fikk slukket brannen kom en hvirvelvind og kastet brannen over vassdraget, og hele Brækkefjella brant.

Den 10.10.1946 selger barna bruket til Thorvald Thorsen for kr.700,-. Stua ble revet og brukt som høsehus på Solbrække.

Bruket er gått tilbake til Blokkemyr Rød Nythe.

Blokkemyrmoen

Bilene 13 50

ca 15 m - - - - -
Kjeller
0646110
6562810




GPS 0646102
6562804

Stua ble flyttet til
Solbrække del høsehus
ca 1920-30


Blokkemyrmoen

Rødsmoen



GPS: 0646102
6562804

Mur og Spirea



Stue

Blokkemyrmoen

Rødsmoen



GPS: 0646102
6562804

Stue



GPS: 0646110
6562810

Kjeller

Rådsmoen (Svarteborg)

Den 11-11-1845 ble det av Blotkeknyr
Råd stykke utskilt et bruk med
skylde 2 skill. (Rådsmoen)
Selger forseglt Jonassen kjøper
Hans Pettersen Svarteborg han var
kanal arbeider. Kjøpesummen var
47 spd. Den 22-11-1845 blev stykke
utskidd. Bruket var forlengst latt
i besiddelse. Her bygde han hus og
bodd med familie. Han var
født i 1828. I 1911 hogde han ut
ved Blotkeknyrvæien cirka 100
meter fra stovæien. Det begynte
og branne der han drev. Men folk
kom til og fikk slukket det
ganske raskt det var meget tørt
og varmt, men en virvelvinn tok
en tretopp og førte den over elven
langt opp i skogen til Firmedal

og hele Brekkefjellet brant.
Den 10-10-1916 kjøper Thorvald
Thorsen bruket for kr. 400. av
barona til Hans Pettersen.
Huset ble revet og flyttet til
Salbrekke og brukt til hønsehø.
Bruket er gått tilbake til
Blotkeknyr. Råd Stykke.

3598 *	Hans Pettersen	M G	38	Husfd; Leier hus, Fløder; Sverig
3599	Oline Johannesd	K G	39	hans kone; Sverig
3600	Johan R. Hansen	M Ug	15	deres søn; Sverig
3601	Karoline J. Hansd	K Ug	10	deres Datter

1865 Brækkebrug

Hans Pettersen, Husfd, Leier hus, Fløder, 38 år, født i Sverig
 Oline Johannesd, hans kone, 39 år, født i Sverig
 Johan R. Hansen, deres søn, 15 år, født i Sverig
 Karoline J. Hansd, deres datter, 10 år

1875 Blaakkemyr (Røsmoen)

Hans Pettersen, Husfader, Tømmerfløder, Jordbruger, Selveier, født 1828, Sorteberg S., Sverige
 Oliana Johansen, hans kone, født 1827, Haaby S., Sverige
 Karoline Hansen, Datter, Hjælper Forældrene, født 1856
 Augusta Hansen, Datter, født 1866
 Alma Hansen, Datter, født 1873

Det var en hest og en ku på plassen. Det ble dyrket bygg havre og poteter

(På Blaakkemyrmoen bodde i 1875 Josef Jonasen med familie)

1900 Blokkemyrmoen

Hans Pedersen, Hf, Jordbruger, Selveier, født 1828 i Sverige, enkemand

Hverken Johan, Karoline eller Augusta finnes i FT1900 for Berg. Det finnes en Alma Hansen på Tværbæk, hun er tjener, ugift og født 1873 i Berg.

Finner ikke at noen av søsknene giftet seg i Berg.

Noen Stine finner jeg heller ikke. Kan det være Karoline - eller Line - som forveksles med Stine?

Kan heller ikke finne at noen av barna emigrerte.

Jeg har registrert alle personer som er nevnt i E. Haug "800 Haldenprofiler" og der er heller ingen i familien nevnt.

Fjellet i Ertskasmyr som Hans pettersen bodde ved.




GPS: 0645678
6562845

Fjellveggen der Svarteborgen bodde,
svart av sot.



Anders Brække og Eivind Lunde ved ildstedet til
Hans Pettersen Svarteborgen.

Ulvehøla.
På veien til Ertsmyr og Svarteborgen
Høle som er strategisk plassert.



GPS: 0645999
6562556

Ulvehole



GPS: 0646081
6562301

Her startet den store brannen den
15.07.1911 da hele Brækkefjella brant.
Det er nå fredet.

SOLBRÆKKE

19 Solbrække m/sag og kværn, samt 2 kaser og Stampefossen

SOLBRÆKKE

Eier (skogen): Stangeskovene

Solbrække (d. e. en solbeskinnet bakke, Rygh), i 1665 opført under Herrebrødens leilændingsgods med 1 hud i skyld og en opsidder.

I 1723 under Rød (ligesom Fismedal) med 2 opsiddere, 7 læs høi, 1 ½ hest, 4 creatur, 6 sauer, en flomqværn "til husbehov". Ingen pladser.

I 1793 af prokurator Grønlunds arvinger tilskj. kjøbm. Bendtsen.

Han fæstede i 1794 mot 2 rdl. i aarlig afgift en tomt m. m. af Veggesdal grund til en "bøygdesag", som han aaret efter fik kgl. bevilling paa at opføre.

I 1798 skj. han for 2000 rdl. Solbrække til Christen Hansen Jærnes, som i 1811 afstod det til sønnen Ole (g. m. Kari Gabrielsdtr.).

I henhold til loven af 8/6 1818, der tillod fri sagskur af tømmer fra egen skogm byggede han i forening med Jakob Veggesdal og Anders Lillemørk en sag, hvori han selv eiede halvparten, de to andre hver en fjerdepart.

Ved befarung høsten 1819 fandtes sagen i god skikk, og der eragtedes "uden mindste forringelse for eiendommen" at kunne skjæres: af Solbrække 3 tylvter aarlig, af Veggesdal 4 tylvter og af Lillemørk ligeledes 4 tylvter.

Sagen stod midt i fossen, og en qværn hos den. Qværnen hørte Solbrække til.

Etter Ole Solbrække fulgte ældste søn Hans (g. m. Elisabeth Sletten, Ømark), men i 1865 flyttede han til Bøen (Ømark), og Solbrække skjødedes for 5000 spd. til konsul Thomas Stang.

I 1871 deltes bruget mellom sønnerne Thomas og N. A. Stang for 5000 spd. paa hver part.

I 1888 overtog sidstnævnte den hele eiendom med et par parceller af Rød, brugs nr. 5 og 15, i 1890 slaat sammen til ett brug (14 skyldmark).

I 1900 m. fl. eiendomme skjødet til nuværende eier,

"Stangeskovene a/s".


Forpakter paa Solbrække er Anton Jensen (fra Mjølnerød under Skolleborg).

En husmandsplass ("Kassene") blev nedlagte omkr. 1870. Den nævnes allerede i 1784 ("Kværnkassene", kirkevæргеprot.).

Dette var fra Sætrang.

I 1976 ble hus og innmark solgt til Fismedal som tilleggsjord.

Solbrække sag på Veggesdal grunn



GPS: 0647279
6562013

Her oppe var dammen. Den er helt vekk, men kanalen bort til inntaket til vannrenna ned til vasshjulet eller turbinen er veldig tydelig.



GPS: 0647252
6562613

Begynnelsen til renna ned til hjulet eller turbin.

Solbrække sag



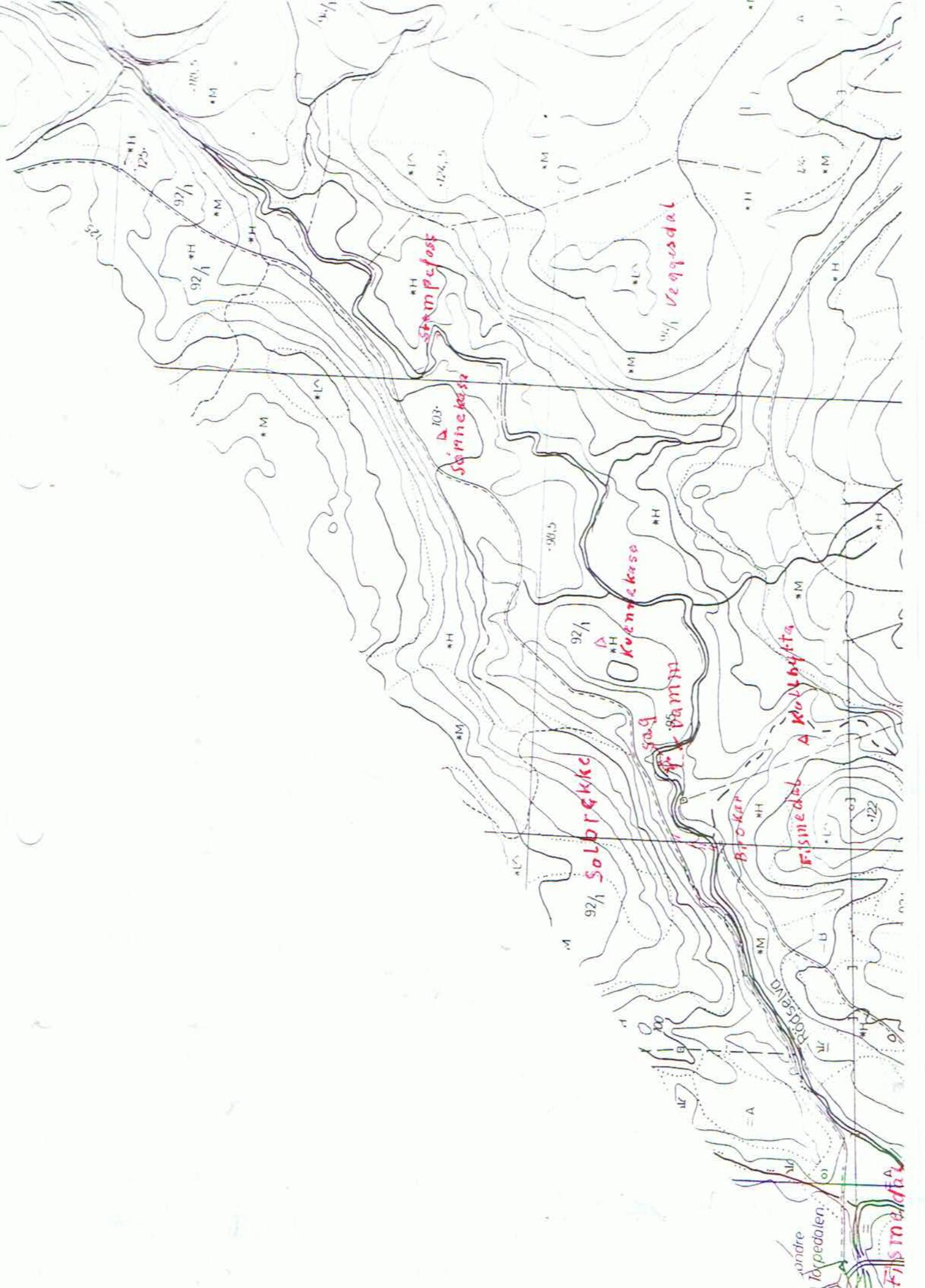
GPS: 0647245
6562643

Fundamentene nede ved elva.



GPS: 0647145
6562585

Brokar av betong. Fra før veien langs elva ble laget.



Kvennekasa

KASENE

Kvernkasene

Solbrekke g.nr.92, b.nr.1

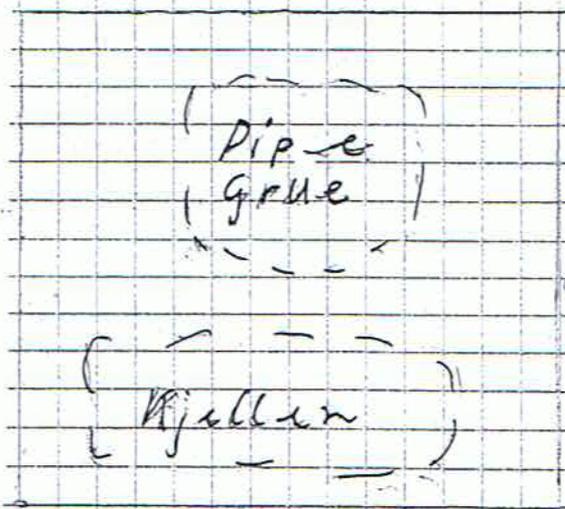
Det er to kaser.

Denne ligger nærmest kverna, derfor Kvennekasa.

Her har det vært et stort dyrkbart område.

Det ble ploget (omvendt torv) og plantet med gran ca. 1960.

N.



GPS: 0647374
6562713

20-09-96

Låve GPS: 0647386
6562750

UTKLIPP FRA SÆTRANG

I 1865 var det to husmannsplasser.

Begge ble kalt Kasene.

Man går ut fra at den som lå nærmest fossen ble kalt Kvernkasene.

Begge var nedlagt i 1900 og ble plantet til ca. 1960.

En liten foss like ovenfor den øverste Kasa


kalles Stampefoss.

Kasene under Solbrekke (Kvernekasa)



GPS: 0647374
6562713

Stue med kjeller og grue.



GPS: 0647374
6562713

Kvernekasa



GPS: 0647386
6562750

Det er uthuset.

Det var et stort dyrket areal. Plantet med gran ca.1960 .
På omvendt torv.
Fotografen står i møkademma.

Folketelling, Berg i Østfold, 1865

3458 ** Kasene

3458 */1	Anders Pedersen	M G	51	Husfd; Hmand med Jord; Aremark
3459	Karen Nielsd	K G	46	hans Kone; Sverige
3460	Niels Christensen	M Ug	29	Dagarbeider
3461	Andrea K. Johannesd	K Ug	12	Tjenestepige

Jordbruksdata : Anders Pedersen: Dyr : HE1 KV2 FÅ3, Utsæd : RU1/4 BY1/4 HA2 PO3

3462 ** Kasene

3462 */1	Elias Jensen	M G	37	Husfd; Hmand med Jord
3463	Lisa Nielsd	K G	42	hans Kone; Sverig
3464	Jens G. Eliassen	M Ug	13	deres Søn
3465	Edvard Torgersen	M Ug	5	Pleiebarn
3466	Jens Amundsen	M E	76	Fattiglem; Aremark

Jordbruksdata : Elias Jensen: Dyr : KV3 FÅ3, Utsæd : HV1/8 RU1/4 BY1/2 HA2 ER1/8 PO2

Antar at "Folketelleren" kom først til den plassen som lå nærmest saga, og dermed fikk plassen det laveste nummeret; Kvennekasene 3458. Det kan se ut som konene er søstre.

Folketelling, Berg i Østfold, 1801

1998 ** 58 Qvernecasa Hp, Asaks Annex, Søndre Torpedalen

1999	Amund Andersen	m	34	Huusbonde; Begge i 1ste Ægteskab; Huusmand med Jord
2000	M: i Olsd	k	40	Hustrue; Begge i 1ste Ægteskab
2001	Ole Amundsen	m	4	Søn
2002	Anne Cathrine Hansd	k	83	Moder; Enke

I 1784 nevnes (Kværnkassene) i Kirkevergeprotokollen.

KASENE øvre

Folketelling, Berg i Østfold, 1865

3458 ** Kasene

3458 */1	Anders Pedersen	M G	51	Husfd; Hmand med Jord; Aremark
3459	Karen Nielsd	K G	46	hans Kone; Sverige
3460	Niels Christensen	M Ug	29	Dagarbeider
3461	Andrea K. Johannesd	K Ug	12	Tjenestepige

Jordbruksdata : Anders Pedersen: Dyr : HE1 KV2 FA3, Utsæd : RU1/4 BY1/4 HA2 PO3

3462 ** Kasene

3462 */1	Elias Jensen	M G	37	Husfd; Hmand med Jord
3463	Lisa Nielsd	K G	42	hans Kone; Sverig
3464	Jens G. Eliassen	M Ug	13	deres Søn
3465	Edvard Torgersen	M Ug	5	Pleiebarn
3466	Jens Amundsen	M E	76	Fattiglem; Aremark

Jordbruksdata : Elias Jensen: Dyr : KV3 FA3, Utsæd : HV1/8 RU1/4 BY1/2 HA2 ER1/8 PO2

Antar at "Folketelleren" kom først til den plassen som lå nærmest saga, og dermed fikk plassen det laveste nummeret; Kvennekasene 3458. Det kan se ut som konene er søstre.

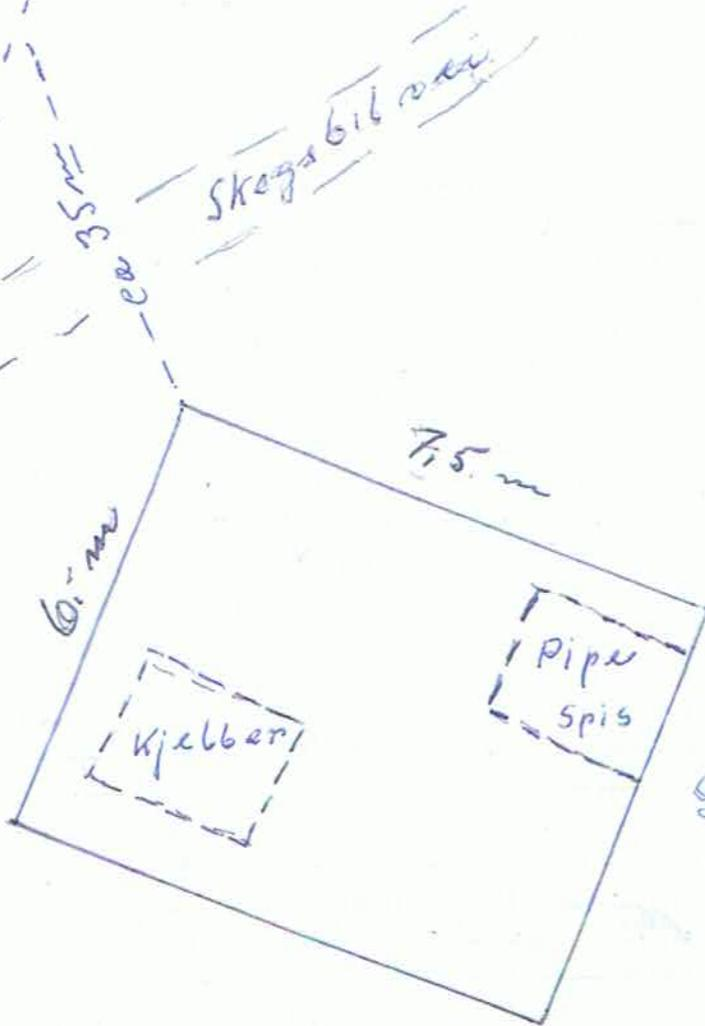


Stua GPS 0647512
6562824



Kan man gjødsle denne - Grop
 -25 m- Brønn?

GPS $\frac{0647506}{6562854}$



220906

GPS $\frac{0647512}{6562824}$

Kasene

(som ligger lengst opp)



GPS: 0647512
6562824

Stue, kjeller, grue og pipe.
Eivind Lunde



GPS: 0647512
6562824

Stue

STAMPEFOSSEN

STAMPEFOSS SOLBREKKE Gnr.92, Bnr.3

Det er en foss hvor vannet går over slette svaberg og grunne kulper.

Når en ikke hadde stampemølle, så var det et alternativ å stampe vadmelsveven på de slette, flate berga i det rene vannet. Omar Thorsen nevnte at det var en tømmer renne der da det var fløting i vassdraget.

Det står en jernbolt midt i fossen.

Stampefoss



GPS: 0647692
6562947



GPS: 0647692
6562947

Jernbolt midt på bildet

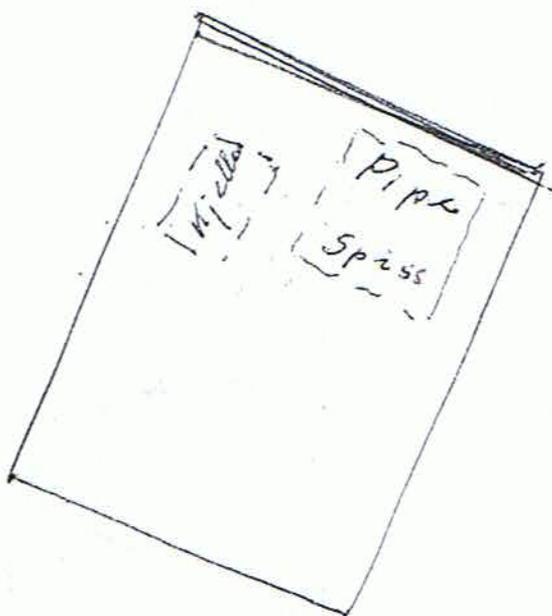
KULLHYTTA

Kullhytta

Ligger på Veggesdal 94-1, syd – syd/vest for det nedlagte sagbruk og mølle.

Det er ikke merker etter uthus eller dyrket mark.

Nyplantet med gran i 1995.



Dette var ca. 1995-1997.

Kjenner meg ikke igjen nå høsten 2007.

Folketelling, Berg i Østfold, 1865

3504 ** Hytta

3504 */1	Amund Brynildsen	M G	50	Husfd; Hmand med Jord; Aremark
3505	Anne D. Nikkolaisd	K G	54	hans Kone; Aremark
3506	Johan O. Amundsen	M Ug	23	deres Søn; Fløder; Aremark
3507	Niels C. Amundsen	M Ug	17	deres Søn; Aremark
3508	Johanne D. Amundsd	K Ug	13	deres Datter; Aremark

Jordbruksdata : Amund Brynildsen: Dyr : KV2 FÅ1, Utsæd : RU1/8 BY1/4 HA1 PQ2

Folketelling, Berg i Østfold, 1801

1994 ** 57 Kallehytta Hp, Asaks Annex, Søndre Torpedalen
E: Trolig samme som Weggesdalhytta

1995	Hans Haraldsen	m	38	Huusbonde; Begge i 1ste Egteskab; Huusmand med Jord
1996	Anne Olsd	k	46	Hustrue; Begge i 1ste Egteskab
1997	Haral Hansen	m	11	Søn

Kullhytta

under Veggesdal 94-1



GPS: 0647360
6562566

Kjenner meg ikke igjen fra 1995-97.
Må kontrolleres. Ulf Ottersen var med
16.11.2007



GPS: 0647362
6562563

Ola Kristiansen var med 11.07.2008
Det stemte.

Kullhytta



GPS: 0647360
6562566



GPS: 0647364
6562535

Brønn

VEGGESDAL KVÆRNA

Veggesdal Kværna

Veggesdal 94-1

Eier: Hanne og Jan Egil Andersen Veggesdal

Kværna lå ved en ganske høy loddrett foss i bekken fra Kroktjern.

Dammen hadde veldig lite basseng.

Malinga gikk i samkjøring med mølla ved Hansesættet, med dam i Kroktjern, eller ved flomvann.

Veien ned går i en ravine fra Veggesdalsættet.

Det er ingen murer eller fundament etter kvernhus eller dam.

En helt hel møllesten er lagt opp på land på nordsiden av bekken.


Det er spirea eller engelsk vir over fossen.

Den var i virksomhet til ca 1900.



GPS: 0648270
6563504

Mye Spirea på jordekanten over fossen.
Har det vært et hus? Spirea og hus hører
sammen.



GPS: 0648239
6563500

Møllefossen. Ingen merker etter renne
eller hus.

Veggesdal Mølle



Mollekulpen. Del av møllesten ligger i vannet.



2 hele møllestener er lagt opp på land på nordsiden av vassdraget.

VEGGESDALSÆTRE

Veggesdalsætre

gnr. 94 bnr. 7

NAVNETS OPPRINNELSE: Gårdsnavnet Veggesdal og seter.

- 1849 Plassen ble utskilt fra Veggesdal søndre ved Ole Christian Hansen, gift med Iverane Johannésdatter (f. 1818) fra Aspestrand, til lensmann Blich i Aremark. I 1863 ble den make-skiftet til Iver Pedersen Vestgaard fra Øymark.
- 1865 På bruket bor husmann Jens Jensen (f. 1817), kona Kristine Pedersdatter (f. 1806 i Rakkestad), barna Jens (f. 1844) og Johan (f. 1850). Senere kom flere eiere som er unevnt, inntil plassen i 1912 ble overdratt til Gunvald Askefoss ved auksjonsskjøte. *Han døde af blodstyrning ude paa ageren under høstpløiningen.*
- 1900 På gården bor husmann Ole Hansen (f. 1854 i Aremark), kona Lisa Andersdatter (f. 1845 i Sverige), sønnene Hermand (f. 1877) og Johan (f. 1886). Eiere i 1915 var bryggerieier Abel og grosserer Molthe.
- 1942 Gården er ikke med i Norske Gardsbruk.
- 1964 Eier er Margit Hamang (f. 1909), datter av Johan Dahl og Maren f. Aasen, nå bosatt i Skjeberg, gift med Erling Hamang (f. 1906 i Skjeberg).
Areal: Innmark 35 dekar, skog 250 dekar.
- 2002 Eiendommen ble overtatt av Georg Bjonnes (f. 1926), adoptiv sønn av Margit Hamang, gift i 1958 med Gunvor Finnskog (f. 1922) fra Mosjøen. Barn: Mette (f. 1961) og Geir (f. 1964).
- 2006 Eier er Geir Bjonnes, samboer med Wenche Røren (f. 1957), datter av Bjarne Røren (f. 1918 i Arendal) og Ellen (f. 1922 i Sarpsborg). Barn: Sandra Cathrine (f. 1998). Han overtok fra farens dødsbo i 2002. Hovedbygning fra omkring 1900, låve og uthus. Jorda leies bort til kornproduksjon.
Arealer som i 1964.



Fra boka: Gårder i Berg, Rokke og Asak.
Gunvald Gustavsen, Askefoss er feilaktig oppført som eier. Det var Bøensætra, som lå litt lengre ned som Gunvald Gustavsen eide.

Folketelling, Berg i Østfold, 1900

6246 ** 16 Veggedalsøtret, Under 94, 4-3-1 4-3-1 JJJJNN
1

6248	1	Ole Hansen	M	B	G	Hf; Jordbruger, Husmand; Aremark	1854
6249	1	Lisa Andersd	K	B	G	Hm; Husgjerning og Fjøsstel; Sverige	1845
6250	1	Hermannd Olsen	M	B	Ug	S; Jordbrugsarbeide og Tømmerhugst; Aremark	1877
6251	1	Johan Olsen	M	B	Ug	S; Jordbrugsarbeide; Aremark	1886

Folketelling, Berg i Østfold, 1865

3496 ** Sathre

3496	* / 1	Jens Jensen	M	G	49	Husf; Hmand med Jord
3497		Kristine Pedersd	K	G	60	hans Kone; Rakkestad
3498		Jens Jensen	M	Ug	22	deres Søn; hjælper Faderen
3499		Johan Jensen	M	Ug	16	deres Søn
3500	*	Jonas Gabrielsen	M	G	36	Husfd; Gaardb og Selveier; Sverig
3501		Anne Lovise Olsd	K	G	26	hans Kone; Sverig
3502		Johan L. Jonasen	M	Ug	2	deres Søn
3503		Minna Karlsd	K	Ug	17	Tjenestepige; Sverige

Jordbruksdata : Jens Jensen: Dyr : HE1 KV2 FA4, Utsæd : RU1/8 BY3/4 HA2 PO2
Jonas Gabrielsen: Dyr : KV2 FA4, Utsæd : RU1/8 BY1/4 HA2 PO2

Mar 4 1861 1723. søtter HP Veggedal Jens henrichsen



16/11/2007 14:17

Veggedalsætra.



Midt på tunet, GPS 0648267
6563307



Veggedalsætra.



Låve.



Brønn. GPS 0648285
6563295

BØENSÆTER

BØENSÆTER 94-8

Bøensæter er et misvisende navn.

Alt her kom fra Veggedal, og det var et Veggedalsæter her fra før. Da bruket ble drevet sammen med Bøensæter i Aremark ble det kalt Bøensætra for å slippe forveksling.

Det er ingen spor etter stua, men på sydsiden av et flatt fjell nede ved veien vokser det humle og kirsebær. Melvin Hansesæter kalte det for Bøensberget. Stua må ha ligget her. Uthusa lå på den andre siden av veien, bort mot fjellet.

Gunvald Gustavsen Askefoss f.23.11.1891 (metodist) overtok bruket i 1912.

Det hadde vært mange forskjellige eiere (Albin Sverd i 1900).

Gunvald Gustavsen døde 06.11.1913. Dødsårsak tæring (tuberkulose). Blodstyrting under pløying.

Helge Hansesæter f.1913 fortalte at det var mye tæring i huset. En av søstrene til Gunvald var det første døde menneske han så.

Flyttet hele familien til Gunvald til Bøensætra?

Askefoss ble solgt til Jens Glende (Aremark) og fikk skjøte i 1912.

Samme år som Gunvald på sætra.

I familien Gustav Olsen Askefoss var det 6 barn i løpet av 9 år, og Gunvald var den eldste og syk av tuberkulose.

Huset ble ikke brent der det stod, men revet. Materiale som var brukelig ble tatt vare på. Helge Hansesæter husker at han tok ut spiker.

Folketelling, Berg i Østfold, 1900

6252	**	17	Sætret, 94, 5		2-1-1	2-1-1	JJJJNJ	
6254	1		Albin Sverd	M B G	Hf; Jordbruger, Selveier, Tømmerhugst; Sverige;			1874
6255	1		Elise Kristiansd	K B G	Hm; Husgjerning og Fjøsstel			1873

* Bøensættet.



Anders og Eivind står ved kirsebær og humle.
Det betyr at stua lå i nærheten. GPS 0648334
6563450



Lars og Gard står på samme sted okt. 2009.

Bøensætra.



Oppe på fjelle her tror jeg stua lå.



På anre siden veien bort mot åsen lå uthusa.

ASKEFOSS

Askefoss

gnr. 94 bnr. 6

NAVNETS OPPRINNELSE: Treslaget ask og foss.

- 1849 Gården ble utskilt fra Veggesdal nordre, som var eid av stervboenke Marthe Hansdatter fra Østensvig, til lensmannen i Aremark, cand.jur. Blich. I 1861 ble en større part overført til Iver Graabøl fra Øymark ved makeskifte.
- 1865 På gården bor forpakter Marie Larsdatter (f. 1810 i Aremark)(enke). Barn: Anders (f. 1839), Ole (f. 1846), Anne (f. 1833), Karoline (f. 1851) og pleiesønnen Peder Iversen (f. 1864). I tillegg leier sju personer hus der.
- 1900 På gården bor Gustav Olsen (f. 1860 i Ringerike) og kona Hanna Olsdatter (f. 1858 i Aremark). Barn: Gunvald (f. 1891), Martha (f. 1893), Olga (f. 1894), Mathæus (f. 1896), Markus (f. 1897), Gudrun (f. 1899) og Marie Engdal (enke) (f. 1833 i Aremark), *understøttes af sine børn i Amerika*. Gården skiftet eier flere ganger inntil maler Jens Glende fra Aremark overtok i 1912.
- 1942 Gården er ikke med i Norske Gardsbruk.
- 1964 Eier er Anna Østensvik.
Areal: Innmark 20 dekar, skog 400 dekar.
I 1976 kjøpte Asbjørn Henry Thorsen Askefoss som tilleggsjord til Veggesdal nordre.
- 2006 Bjørn Helmer Thorsen (f. 1947), sønn av Asbjørn Henry Thorsen (f. 1920) og Ingrid Amalie (f. Hansen i 1919), overtok etter foreldrene i 1988. Askefoss og Veggesdal slås sammen til ett bruk. Låvebygningen står fortsatt, mens våningshuset ble revet omkring 1998. Arealene benyttes til grasproduksjon (se Veggesdal nordre).



Dette er fra boka: Gårder i Berg, Rokke og Asak.

Bruket ble fraflyttet omkring 1960.

Folketelling, Berg i Østfold, 1900

6256 ** 18 Askefos, 94, 6		8-4-4		9-4-5		JJJJNN
6258	1 Gustav Olsen	M	B G	Hf; Jordbruger; Selveier, Tømmermand; Ringerike; Methodist	1860	
6259	1 Hanna Olsd	K	B G	Hm; Husgjerning og Fjøsstel; Aremark; Methodist	1858	
6260	1 Gunvald Gustavsen	M	B Ug	S; Østre Aker; Methodist	1891	
6261	1 Mathaus Gustavsen	M	B Ug	S; Methodist	1896	
6262	1 Markus Gustavsen	M	B Ug	S; Methodist	1897	
6263	1 Martha Gustavsd	K	B Ug	D; Østre Aker; Methodist	1893	
6264	1 Olga Gustavsd	K	B Ug	D; Methodist	1894	
6265	1 Gudrun Gustavsd	K	B Ug	D; Methodist	10121899	
6266	* 1 Marie Engdal	K	F E	Hm. El; Understøttes af sine Børn i Amerika; Aremark; Aremark; Baptist	1833	

Folketelling, Berg i Østfold, 1865

3509 ** Askefoss

3509	* /1 Marie Larsd	K	E	56 Husmoder; Forpagter; Aremark	
3510	Anders Pedersen	M	Ug	27 hendes Søn; bruger Pladsen; Aremark	
3511	Ole Pedersen	M	Ug	20 Dagarbejder; Aremark	
3512	Anne Pedersd	K	Ug	33 hendes Datter; Aremark	
3513	Karoline Pedersd	K	Ug	15 hendes Datter; Aremark	
3514	Peder Iversen	M	Ug	2 Pleiebarn; Aremark	
3515	* Christian Nikkolaisen	M	G	36 Husfd; Leier Huus, Skrædder	
3516	Stinna Nielsd	K	G	42 hans Kone; Sverige	
3517	Johan M. Christiansen	M	Ug	10 deres Søn	
3518	August Christiansen	M	Ug	1 deres Søn	
3519	* Jens Nielsen	M	G	28 Husfd; Leier Huus, Fløder; Aremarks Præstegjeld	
3520	Anne Andersd	K	G	34 hans Kone; Sverige	
3521	Ninna A. Jensd	K	Ug	3 deres Datter	

Jordbruksdata : Marie Larsd: Dyr : KV2, Utsød : HV1/8 BY1/8 HA3 P03
 Christian Nikkolaisen: Dyr : KV1
 Jens Nielsen: Dyr : KV1



GPS: 0648714
6562585

Stua 29.09.2006
Revet i 1998.



GPS: 0648714
6562583

Uthus.

Askefoss



2006/09/29 16:28

Fjos 29.09.2006



2006/09/29 16:26

Ask 29.09.2006

HARELUND



Harelund

gnr. 94 bnr. 2

Eier: Nils Håkon Lie,
Lillemørk

NAVNETS OPPRINNELSE: Hare og lund (liten skog).

- 1856 Gården blir utskilt fra Veggesdal søndre til Jens Andersen Udengen og overdratt til Ole Grasmoen i 1865.
- 1865 På gården bor Ole Haraldsen (f. 1819), jordarbeider og skomaker, gift med Anne Johnsdatter (f. 1817). Barn: Bolette (f. 1854) og Ludvig (f. 1858).
- 1900 På gården bor leiending og slusedreng Johannes Gabrielsen (f. 1842 i Sverige), kona Andrine Olsdatter (f. 1843) og datteren Hanna Johannesen (f. 1881 på Fredrikshald). I 1911 gikk gården til Anders Nilsen fra Aremark.
- 1942 Gården er ikke med i Norske Gardsbruk. Anders Harelund (f. 1872) solgte den i 1959 til Johan Lunde (f. 1908).
Areal: Innmark 42 dekar, produktiv skog 450 dekar.
- 1964 Eier er Johan Lunde, sønn av Johannes Lunde og Kristine f. Bjerneby, begge fra Degernes, gift i 1947 med Astrid Braathen (f. 1920). Barn: Inger Johanne (f. 1947). Gården ble solgt videre i 1970 til Helge Petersen (f. 1920), sønn av Sigurd Petersen og Helga f. Fremmegaard, gift i 1954 med Berit (f. Gulbrandsen i 1925). Barn: Astrid (f. 1958).
Våningshus, låve og stall. Fjøs fra 1953.
Areal: Innmark 42 dekar, skog 450 dekar, uproduktiv utmark 170 dekar.
- 2006 Samme eier. Våningshuset er fullrestaurert, gammel lagård. Asbjørn Moen leier jorda til grasproduksjon.
Areal: Innmark 42 dekar, skog totalt ca. 620 dekar.
- 2009 Eier er Nils Håkon Lie.

Tatt fra BRA boka

Det har ikke vært fastboende etter 1959.

Folketelling, Berg i Østfold, 1900

6164 ** 5 Harelund, 94, 2 2-1-1 3-1-2 JJJJNNN

6166	1	Johannes Gabrielsen	M	B	G	Hf; Jordbruger, Leilending, Slusedreng; Sverige; 1842	
6167	1	Andrine Olsd	K	B	G	Hm; Husgjerning og Fjøsstel	1843
6168	1	Hanna Johannesen	K	F	Ug	D; Husgjerning; Fredrikshald	1881

Folketelling, Berg i Østfold, 1865

3522 ** Harelund

3522	*1	Ole Haraldsen	M	G	47	Husfd; H. med Jord og Skonager	
3523		Anne Johnsd	K	G	49	hans Kone	
3524		Ludvig Olsen	M	Ug	8	deres Søn	
3525		Bolette Olsd	K	Ug	12	deres Datter	

Jordbruksdata : Ole Haraldsen; Dyr : KV2 F13, Utsæd : RU1/8 BY1/8 HA2 PO2

Folketelling, Berg i Østfold, 1801

1986 ** 55 Harelund Hp, Asaks Annex, Søndre Torpedalen

1987		Hans Eriksen	m	60	Huusbonde; Begge i 1ste Ægteskab; Huusmand med Jord
1988		Anne Mathiesd	k	61	Hustrue; Begge i 1ste Ægteskab



Midt på gårdstunet GPS 0647885
6560906

HOLTET under LILLEMØRK

Holtet under Lillemørk 95-1
Eier: Nils Håkon Lie

Vi vet ikke når den ble til, den eksisterte ikke i 1723.

Holtet dukker opp i folketellinga først i 1865 (Joseph Jonassen) og i 1900 (Martin Thorkildsen).

Holtet fulgte Lillemørk, som 1 1871 ble solgt til Saugbrugs og i 2003 til Nils Håkon Lie.

Folketelling, Berg i Østfold, 1900

6232 ** 14 Holtet, Under 95, 1 Lillemørk 1-3 4-1-3 JONASSEN	
6234	1 Martin Thorkildsen K 3 G Hf; Husend forsørges delvis af Fattigvesenet 1823
6235	1 Anne Jakobsd K 3 G Hm; Husgjerning og Fjøsstel 1822
6236	1 Thrine Martinsd K 3 Ug D; Husgjerning og Fjøsstel 1854
6237	1 Anne Martinsd K 3 Ug D; Husgjerning og Fjøsstel 1882

Folketelling, Berg i Østfold, 1865

3558 ** Holtet

3558	*/1 Joseph Jonassen M G 42 Husfd; Dagarbeider; Sverig
3559	Berthe Pedersd K G 38 hans Kone; Sverig
3560	Alette Josephsd K Ug 7 deres Datter
3561	Sophie Josephsd K Ug 4 deres Datter
3562	Kristine Josephsd K Ug 1 deres Datter

Jordbruksdata : Joseph Jonassen: Dyr : KV1, Utsed : RU1/8 P01


Holtet. Under Lillemørk 95-1



Stue. GPS: 0648651
6560969



Brønn. GPS: 0648622
6560980



Grunnmur er lite synlig.
 Fundamentet til pipa er godt synlig.
 Det første flatfjellet mot Kasene het Hølseberget.
 Området er flatt og den dyrkede marka er syd for husa.
 Terrenget heller mot syd-vest.

Ivar Lund 1996

UTENGEN eller KASENE

Utengen eller KASENE, Eier: Nils Håkon Lie.
 gnr. 95 bnr. 2

NAVNETS OPPRINNELSE: Ut beskriver trolig at engen lå et stykke fra gården.

- 1825 Konsul Jørgen Jørgensen kjøpte Lillemørk av Anders Olsen, som kjøpte gården tilbake fra Jørgensens konkursbo i 1832. Utengen skal ha blitt utskilt fra Lillemørk i 1852.
- 1865 På gården bor selveieren Ole Christiansen Grasmoen (f. 1828 i Holand), kona Maren Borgersdatter (f. 1834 i Aremark), barna Christian (f. 1863), Marthe (f. 1864) og tre tjenestefolk. Ole Christiansen Grasmoen solgte i 1880 bruket til Saugbrugsforeningen. Forpakter fra 1880 var Hans Sørli fra Aremark.
- 1900 På gården bor leilending og tømmerfløter Ole Hansen (f. 1834 i Aremark), kona Karine Olsdatter (f. 1837), barna Amanda (f. 1876), Olga (f. 1879) og Gerda (f. 1886).
- 1964 Saugbrugsforeningen eier bruket. Forpakter er Håkon Sørli. Gården er ikke med i Norske Gardsbruk.
- Areal: 28 dekar, ingen skog.
- 2006 Eier er Nils Håkon Lie, Lillemørk. Eiendommen er kjøpt fra Saugbrugsforeningen i tillegg til ca. 8 500 dekar skog. Innmarken fra 1964 ble tilplantet på 1980-tallet.

Opplysningene er tatt fra BRA boka.

Det var ingen som bodde der etter 1982.

Folketelling, Berg i Østfold, 1900

6225 ** 13 Udøngen, 95, 2		5-1-4	5-1-4	JUUUNN		
6227	1 Ole Hansen	M	B	G	Hf; Jordbruger, Leilending Tømmerfløter; Aremark	1834
6228	1 Karine Olsd	K	B	G	Hn; Husgjerning og Fjæsstel	1837
6229	1 Amanda Olsd	K	B	Ug	D; Husgjerning og Fjæsstel	1875
6230	1 Olga Olsd	K	B	Ug	D; Husgjerning og Fjæsstel	1879
6231	1 Gerda Olsd	K	B	Ug	D; Husgjerning og Fjæsstel	1886

Folketelling, Berg i Østfold, 1865

3551 ** Udøngen

3551 */1	Ole Christiansen	M	G	38	Husfd; Gaardb og Selveier; Holands Præstegjeld
3552	Maren Borgersd	K	G	32	hans Kone; Aremark
3553	Christian Olsen	M	Ug	3	deres Søn
3554	Marthe H. Olsd	K	Ug	2	deres Datter
3555	Andreas Andersen	M	Ug	26	Tjenestekarl; Aremark
3556	Andrine Olsd	K	Ug	23	Tjeneste Pige
3557	Oline Kjelstalsd	K	Ug	15	Tjeneste Pige; Aremark

Jordbruksdata : Ole Christiansen: Dyr : HE2 KV4, Utsæd : RU1 BY3/4 HAS PO4

Utengen Kasen



Står i stua. GPS 0648807
6560969



Står i stua. GPS 0648807
6560969

Utengen

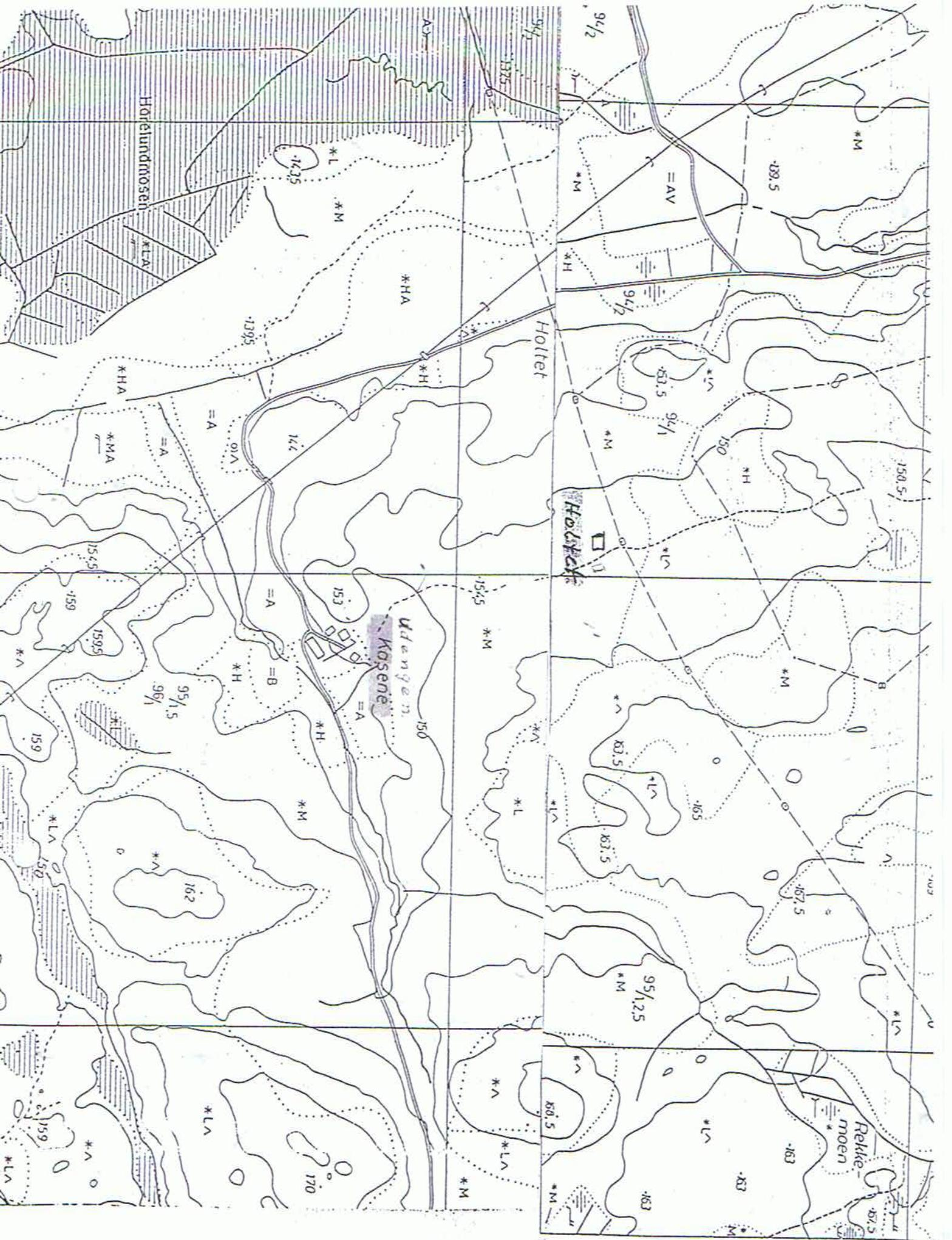
KASENE



Låven sett fra veien.



Fjøset.



100m

BREKKEKASA eller BREKKEBRÅTEN

Brekkekasa eller Brekkbråten

Eier: Nils Håkon Lie.

Brekkekasa er den eneste av plassene under Brekke 96-1 som er borte og som vi vet hvor lå.

På alle de andre plassene står de fleste husa – de er i dag ofte brukt som feriested.

Brekke er nevnt i 1397 (Asak Kirke).

På 1700 tallet ble Brekke delt i to like deler.

Det har vært flere eiere, bl.a. Engebret Soot fra 1841, Saugbrugs fra 1873 og Nils Håkon Lie fra 2003.

Det var nok Soot som ordnet det slik at plassene ble tufta, da fikk han husvære til sine arbeidere.

Man finner ikke Brækkekasa i folketellingen fra 1801 og heller ikke i 1900.

Men vi finner ekteparet Ole Johannessen og Anne Olsd. som var på Brækkekasa i 1865 igjen på Oddeholm eller Gildre i 1900 tellinga.

Ole Hansen og Karine Olsdatter med 3 døtre (Amanda f.1876, Olga f.1879, Gerda f.1886) finner vi igjen på Udengen eller Kasene. Det var antagelig ingen igjen på Brækkekasa.

Folketelling, Berg i Østfold, 1865

3634 ** Brækkebroten

3634	*1	X	Ole Hansen	M	G	33	Husfd; Hmand med Jord, Skjærer; Aremark
3635		X	Karine Olsd	K	G	28	hans Kone
3636			Haldor O. Olsen	M	Ug	8	deres Søn
3637			Severin Olsen	M	Ug	3	deres Søn
3638			Petter A. Olsen	M	Ug	1	deres Søn
3639			Karoline E. Olsd	K	Ug	6	deres Datter

3640	*	X	Ole Johannesen	M	G	39	Husfd; Hmand med Jord, Skjærer; E: Har ingen utsæd
3641		X	Anne Olsd	K	G	33	hans Kone
3642			Niels O. Olsen	M	Ug	7	deres Søn
3643			Severin Olsen	M	Ug	3	deres Søn
3644			Hanna D. Olsd	K	Ug	12	deres Datter
3645			Alette J. Olsd	K	Ug	5	deres Datter

Jordbruksdata : Ole Hansen: Dyr : KV1 FÅ1, Utsæd : HA1 P01

Fam. Ole Johannesen flyttet til Gildre eller Oddeholm.

Fam. Ole Hansen flyttet til Kasene eller Udengen.

Det var ingen igjen på Brækkekasene i 1900.

6357	**	29	Oddeholm, Under 96, 1			8-6-2	8-6-2	JJJJNNJ	
6359	1	X	Ole Johannesen	M	B	!!	Hf; Jordbruger, Leilending; Id; E: Ektesk.st. "g" påført senere		1826
6360	1	X	Anne Olsd	K	B	!!	Hm; Husgjærning; E: Ektesk.st. "g" påført senere		1837
6361	1		Olaf Olsen	M	B	Ug	S; Tømmerfløder		1875
6362	1		Kristian Svendsen	M	B	!!	Svigersøn; Tømmerfløder; E: Ektesk.st "g?" påført senere		1867
6363	1		Alette Olsd	K	B	!!	D; Husgjærning; E: Ektesk.st "g?" påført senere		1860
6364	1		Svend Kristiansen	M	B	!!	Dattersøn; E: Ektesk.st "ug" påført senere		1893
6365	1		Ole Kristiansen	M	B	!!	Dattersøn; E: Ektesk.st "ug" påført senere		1893
6366	1		Arthur Kristiansen	M	B	!!	Dattersøn; E: Ektesk.st "ug" påført senere	0306	1900

6225	**	13	Udengen, 95, 2 Kasene			5-1-4	5-1-4	JJJJNN	
6227	1	X	Ole Hansen	M	B	G	Hf; Jordbruger, Leilending Tømmerfløder; Aremark		1834
6228	1	X	Karine Olsd	K	B	G	Hm; Husgjærning og Fjøsstel		1837
6229	1		Amanda Olsd	K	B	Ug	D; Husgjærning og Fjøsstel		1876
6230	1		Olga Olsd	K	B	Ug	D; Husgjærning og Fjøsstel		1879
6231	1		Gerda Olsd	K	B	Ug	D; Husgjærning og Fjøsstel		1886

Brekkekasa eller Brekkebråten



GPS: 0645087
6559592

Ragnar Brække sitter i grua. Han var med som kjentmann.
Han er oppvokst her i Brekkegrenda.




Bildet er tatt fra stuetomta. Det er ikke merker etter uthus.

Brekkekasa eller Brekkebråten



Utsyn fra stua.



GPS: 0645129
6559636

Brække står i Fekleva på stien til Harelund.

Jettegryte



GPS: 0644985 Den lå ved en gammel sti mellom Brekkekasa og
6559788 store Siljevik. Ikke så langt fra Gildre.

